



АДМИНИСТРАЦИЯ  
ДОБРЯНСКОГО ГОРОДСКОГО ОКРУГА

ПОСТАНОВЛЕНИЕ

21.12.2023

№ 4304

г.Добрянка

**Об утверждении проекта  
межевания территории  
населенного пункта – поселок  
Тракторный, Добрянский  
городской округ, Пермский  
край, в границах кадастрового  
квартала 59:18:1400101**

В соответствии со статьями 42, 43, 45 Градостроительного кодекса Российской Федерации, Федеральным законом Российской Федерации от 06 октября 2003 г. № 131-ФЗ «Об общих принципах организации местного самоуправления в Российской Федерации», Уставом Добрянского городского округа, заключением по результатам общественных обсуждений от 15 декабря 2023 г. по проекту межевания территории населенного пункта – поселок Тракторный, Добрянский городской округ, Пермский край, в границах кадастрового квартала 59:18:1400101, рассмотрев обращение от 24 ноября 2023 г. № 265-01-11вх-310, администрация округа ПОСТАНОВЛЯЕТ:

1. Утвердить прилагаемый проект межевания территории населенного пункта – поселок Тракторный, Добрянский городской округ, Пермский край, в границах кадастрового квартала 59:18:1400101.

2. Управлению градостроительства и архитектуры администрации Добрянского городского округа в установленном законом порядке обеспечить направление настоящего постановления и документации по планировке территории, указанной в пункте 1 настоящего постановления, в орган регистрации прав для внесения сведений в Единый государственный реестр недвижимости.

3. Опубликовать настоящее постановление в печатном средстве массовой информации «Официальный бюллетень органов местного самоуправления муниципального образования Добрянский городской округ»,



разместить на официальном сайте правовой информации Добрянского городского округа в информационно-телекоммуникационной сети Интернет с доменным именем `dobr-pravo.ru`.

4. Настоящее постановление вступает в силу после его официального опубликования.

5. Контроль за исполнением постановления возложить на первого заместителя главы администрации Добрянского городского округа.

Глава городского округа –  
глава администрации  
Добрянского городского округа



Д.В. Антонов



ООО "АртПроект", г. Кунгур

**ПРОЕКТ МЕЖЕВАНИЯ ТЕРРИТОРИИ НАСЕЛЕННОГО ПУНКТА -  
ПОСЕЛОК ТРАКТОВЫЙ, ДОБРЯНСКИЙ  
ГОРОДСКОЙ ОКРУГ, ПЕРМСКИЙ КРАЙ, В ГРАНИЦАХ  
КАДАСТРОВОГО КВАРТАЛА 59:18:1400101**

Основная часть проекта межевания территории  
Раздел 1  
Пояснительная записка

Директор ООО «АртПрект»



Александров А.Н.

Кунгур, 2023



## СОСТАВ ПРОЕКТА

### Проект межевания территории

#### Основная часть проекта межевания территории

Раздел 1. Пояснительная записка.

Раздел 2. Графические материалы:

№ п/п	Наименование	Лист	Масштаб
1	Чертеж межевания территории. Общий чертеж	ПМТ.ОЧП-1	1:1000
2	Чертеж межевания территории. Схема поворотных точек формируемых земельных участков	ПМТ.ОЧП-2	1:1000
3	Разбивочный чертеж красных линий	ПМТ.ОЧП-3	1:1000

#### Материалы по обоснованию проекта межевания территории

Раздел 3. Графические материалы:

№ п/п	Наименование	Лист	Масштаб
1	План фактического землепользования	ПМТ.МОП-1	1:1000



## СОДЕРЖАНИЕ

ВВЕДЕНИЕ .....	4
1.ХАРАКТЕРИСТИКА ТЕРРИТОРИИ, НА КОТОРУЮ .....	5
ОСУЩЕСТВЛЯЕТСЯ МЕЖЕВАНИЕ.....	5
2. ФОРМИРУЕМЫЕ ЗЕМЕЛЬНЫЕ УЧАСТКИ.....	17
3. ОПИСАНИЕ МЕСТОПОЛОЖЕНИЯ ГРАНИЦ ЗЕМЕЛЬНЫХ УЧАСТКОВ	33
4. ОПИСАНИЕ МЕСТОПОЛОЖЕНИЯ ГРАНИЦ ТЕРРИТОРИИ	
ПРОЕКТИРОВАНИЯ .....	65
5. ОПИСАНИЕ МЕСТОПОЛОЖЕНИЯ КРАСНЫХ ЛИНИЙ .....	67



## ВВЕДЕНИЕ

Проект разработан ООО «АртПроект» в соответствии с:

- Градостроительным кодексом Российской Федерации от 29.12.2004 N 190-ФЗ;
- Земельным кодексом Российской Федерации от 25.10.2001 N 136-ФЗ;
- Водным кодексом Российской Федерации от 03.06.2006 N 74-ФЗ;
- Лесным кодексом Российской Федерации от 04.12.2006 N 200-ФЗ;
- СНиП 11-04-2003 «Инструкция о порядке разработки, согласования, экспертизы и утверждения градостроительной документации», СНиП и СанПиН в области градостроительства;
- СанПиН 2.2.1/2.1.1.1200-03 "Санитарно-защитные зоны и санитарная классификация предприятий, сооружений и иных объектов";
- Приказом Минстроя России от 25.04.2017 N 742/пр "О Порядке установления и отображения красных линий, обозначающих границы территорий, занятых линейными объектами и (или) предназначенных для размещения линейных объектов"
- Региональными нормативами градостроительного проектирования Пермского края;
- Действующим законодательством в области архитектурной деятельности и градостроительства, строительными и санитарно-эпидемиологическими нормами.

Площадь участка в границах проектирования 209220 кв.м. Границы проектирования приняты согласно чертежу, согласованному с Заказчиком.

Проект выполнен на топографической съемке 1:500 проектируемой территории, соответствующей действительному состоянию местности на момент разработки проекта.

Проект выполнен на основании исходных данных:

1. Утвержденная градостроительная документация:
  - Генеральный план Добрянского городского округа Пермского края;
  - Правила землепользования и застройки Добрянского городского округа Пермского края;
2. Границы соседних земельных владений, отводов участков под все виды использования сформированы на основании кадастровых планов территории, предоставленного филиалом федерального государственного бюджетного учреждения «Федеральная кадастровая палата Федеральной службы государственной регистрации, кадастра и картографии» по Пермскому краю.



## **1.ХАРАКТЕРИСТИКА ТЕРРИТОРИИ, НА КОТОРУЮ ОСУЩЕСТВЛЯЕТСЯ МЕЖЕВАНИЕ**

Территория проекта межевания расположена в поселке Тракторный, со всех сторон ограничена лесными массивами. В северной части территории проходит автомобильная дорога "Добрянка-Ярино".

Проектируемая территория представлена существующей жилой застройкой с вкраплениями объектов коммунально-бытового обслуживания, улично-дорожной сетью, земельными участками общего пользования, лесными массивами.

### **Современное использование**

Согласно генеральному плану Добрянского городского округа Пермского края, территория объекта межевания расположена в следующих функциональных зонах: зона застройки индивидуальными жилыми домами; зона инженерной инфраструктуры, зона озелененных территорий общего пользования.

В соответствии с правилами землепользования и застройки Добрянского городского округа Пермского края, территория объекта межевания расположена в следующих территориальных зонах:

Ж4 – зона застройки индивидуальными жилыми домами;

И – зона инженерной инфраструктуры;

Р-1 – зона озелененных территорий общего пользования.

Фрагмент карты градостроительного зонирования поселка Тракторный представлен на рисунке 1.

Согласно кадастровому плану территории на территории существуют сформированные земельные участки

### **Земельные участки, поставленные на государственный кадастровый учет на территории проекта межевания.**

Разрабатываемый объект проекта межевания расположен в кадастровом квартале 59:18:1400101. Все земельные участки, расположенные на территории объекта межевания относятся к категории земель: земли населённых пунктов.

По данным Федерального государственного бюджетного учреждения «Федеральная кадастровая палата Федеральной службы государственной регистрации, кадастра и картографии» по Пермскому краю собственниками (пользователями) земельных участков на исследуемой территории являются юридические и физические лица (таблица 1).

### **Сооружения и коммуникации транспортной и инженерной инфраструктуры**

Улично-дорожная сеть состоит из автомобильных дорог с покрытием из щебня и гравия.

Согласно кадастровому плану территории и топографической съёмке, территорию проекта межевания, пересекают линии электропередачи: 0,4 кВ, уличное освещение, ВОЛС.

Также в соответствии с кадастровым планом территории на территорию проектирования накладываются охранные зоны линии электропередачи напряжением 0,4 кВ, а также охранный зона ВОЛС..

Проект межевания территории населенного пункта - поселок Трактовый, Добрянский городской округ, Пермский край, в границах кадастрового квартала 59:18:1400101

Данные зоны указаны на чертеже межевания территории и на плане фактического землепользования территории.

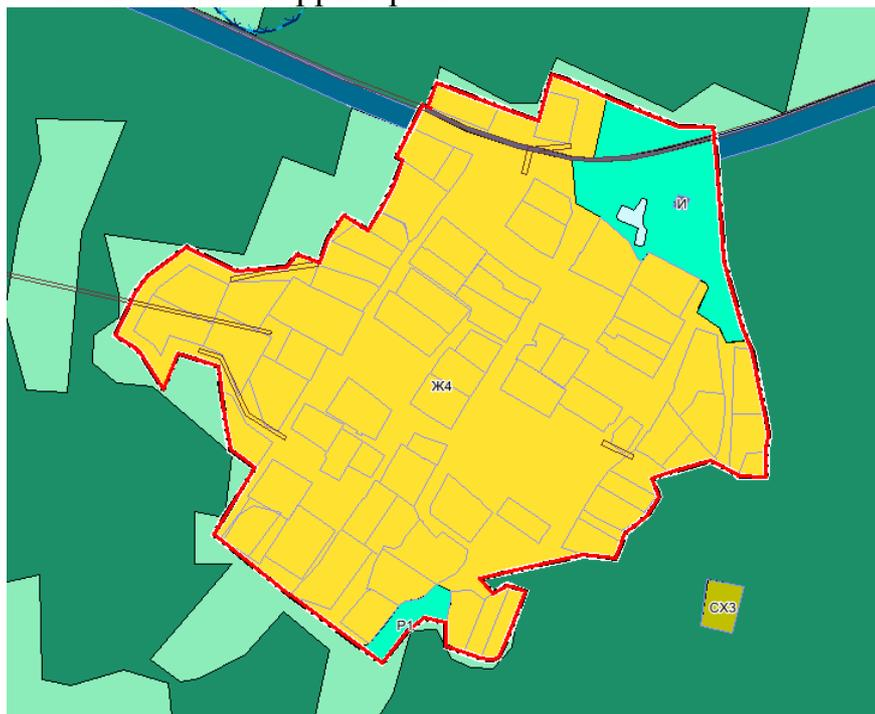


Рисунок 1 - Фрагмент карты градостроительного зонирования поселка Трактовый с границей проектируемой территории





Таблица 1. Экспликация земельных участков фактического землепользования

№	Кадастровый номер	Адрес	Землепользователь	Вид права на земельный участок	Вид разрешенного использования	Площадь по документам (кв.м)	Площадь по плану отвода (кв.м)
1	2	3	4	5	6	7	8
1	59:18:0000000:206	Российская Федерация, Пермский край, г.о. Добрянский, п. Трактовый, ул. Юбилейная, д. 16	-	-	Для ведения личного хозяйства	1 648+/- 14.00	1 648
2	59:18:1380101:78	Пермский край, Добрянский район, Дивьинское сельское поселение, п. Трактовый, ул. Болотиных, д. 12	-	Частная собственность	Для ведения личного подсобного хозяйства	1 048+/-23.00	1 048
3	59:18:1400101:1	Пермский край, Добрянский р-н, г. Добрянка, п. Трактовый	-	-	Для ведения личного подсобного хозяйства	1471+/-13	1471
4	59:18:1400101:10	Пермский край, р-н Добрянский, с/п Дивьинское, п. Трактовый	-	Частная собственность	Для ведения личного подсобного хозяйства	1150+/-24	1150
5	59:18:1400101:102	Российская Федерация, Пермский край, г.о. Добрянский, п. Трактовый, ул. Лесная, з/у 5	-	-	Для ведения личного подсобного хозяйства	1822+/-15	1822



1	2	3	4	5	6	7	8
6	59:18:1400101:103	Пермский край, Добрянский р-н, Дивьинское с/п, п. Трактовый	-	-	Для ведения личного подсобного хозяйства	3540+/-42	3540
7	59:18:1400101:104	Пермский край, г. Добрянка, п. Трактовый, ул. Юбилейная, дом 1	-	-	Для ведения личного подсобного хозяйства	1500	1500
8	59:18:1400101:107	Пермский край, Добрянский район, п. Трактовый	-	Частная собственность	Для ведения личного подсобного хозяйства	1 264.00+/- 12.00	1 264.00
9	59:18:1400101:11	Пермский край, г. Добрянка, п. Трактовый	-	-	Для ведения личного подсобного хозяйства	1335.8	1335.8
10	59:18:1400101:112	Пермский край, р-н Добрянский, с/п Дивьинское, п. Трактовый	-	-	Для размещения, эксплуатации и обслуживания металлической башни №59-302	150	150
11	59:18:1400101:113	Пермский край, г. Добрянка, п. Трактовый, Яринский с/с	-	-	Для ведения личного подсобного хозяйства	1897.2	1897.2
12	59:18:1400101:114	Российская Федерация, Пермский край, Добрянский район, пос. Трактовый, ул. Юбилейная, дом 7	-	Частная собственность	Для размещения индивидуального жилого дома и приусадебного участка	1760.1+/-18	1760.1
13	59:18:1400101:117	Пермский край, Добрянский район, г. Добрянка, Дивьинск	-	-	Для ведения личного подсобного хозяйства	1300+/-13	1300



1	2	3	4	5	6	7	8
		ое с/п, п. Трактовый					
14	59:18:1400101:120	Пермский край, Добрянский р-н, п. Трактовый, ул. Лесная, д. 28	-	Частная собственность	Для ведения личного подсобного хозяйства	2250+/-33	2250
15	59:18:1400101:121	Пермский край, р-н Добрянский, с/п Дивьинское, п. Трактовый	-	-	Ведение личного подсобного хозяйства	2700+/-36	2700
16	59:18:1400101:122	Пермский край, Добрянский район, Дивьинское сельское поселение, п. Трактовый, в районе ж.д. №12	-	-	Для ведения личного подсобного хозяйства (для расширения основного земельного участка с кадастровым номером 59:18:1380101:78)	637+/-18	637
17	59:18:1400101:125	Пермский край, Добрянский район, Дивьинское сельское поселение, п. Трактовый	-	-	Для ведения личного подсобного хозяйства	1158+/-24	1158
18	59:18:1400101:126	Российская Федерация, Пермский край, г.о. Добрянский, п. Трактовый, ул. Лесная, д. 17	-	Частная собственность	Индивидуальные жилые дома с приусадебными участками	2083+/- 16	2083
19	59:18:1400101:13	край Пермский, г. Добрянка, п. Трактовый	-	-	под строительство жилого дома	1500	1500
20	59:18:1400101:19	Российская Федерация, Пермский край, г.о.	-	-	Для ведения личного подсобного хозяйства	2055+/- 16	2055



1	2	3	4	5	6	7	8
		Добрянский, п. Трактовый, ул. Лесная, з/у 9					
21	59:18:1400101:2	Пермский край, г. Добрянка, п. Трактовый	-	-	Для ведения личного подсобного хозяйства	960+/- 11	960
22	59:18:1400101:20	Пермский край, Добрянский район, п. Трактовый	-	-	Для ведения личного подсобного хозяйства	1361+/- 13	1361
23	59:18:1400101:21	край Пермский, р-н Добрянский, п. Трактовый, ул. Юбилейная, д. 2	-	-	Для ведения личного подсобного хозяйства	1145+/- 8.7	1145
24	59:18:1400101:24	край Пермский, р-н Добрянский, с/п Дивьинское, п. Трактовый	-	Частная собственность	Для ведения личного подсобного хозяйства	1178+/- 24	1178
25	59:18:1400101:26	край Пермский, р-н Добрянский, с/п Дивьинское, п. Трактовый	-		Для ведения личного подсобного хозяйства, огородничества	1642+/- 28	1642
26	59:18:1400101:27	Пермский край, Добрянский район, п. Трактовый	-	-	Для ведения личного подсобного хозяйства	1169+/- 24	1169
27	59:18:1400101:270	Пермский край, Добрянский район, п. Трактовый, ул. Лесная, д. 26	-	-	Для ведения личного подсобного хозяйства	2200+/- 33	2200
28	59:18:1400101:271	Пермский край, Добрянский р-н, п. Трактовый, ул.	-	Частная собственность	Для ведения личного подсобного хозяйства	1500+/- 14	1500



1	2	3	4	5	6	7	8
		Лесная, д. 18					
29	59:18:1400101:272	Пермский край, Добрянский район, пос. Трактовый, ул. Лесная, д. 11	-	-	Для ведения личного подсобного хозяйства	1200+/- 12	1200
30	59:18:1400101:273	Пермский край, Добрянский район, Дивьинское сельское поселение, поселок Трактовый	-	-	Для ведения личного подсобного хозяйства	2500+/- 35	2500
31	59:18:1400101:279	Пермский край, Добрянский р-н, п. Трактовый, ул. Лесная, д. 24	-	Частная собственность	Для ведения личного подсобного хозяйства	2000+/- 31	2000
32	59:18:1400101:28	Пермский край, Добрянский район, г. Добрянка, п. Трактовый	-	Частная собственность	Для ведения личного подсобного хозяйства	2255+/- 17	2255
33	59:18:1400101:280	Пермский край, Добрянский р-н, п. Трактовый, ул. Лесная, д. 22	-	Частная собственность	Для ведения личного подсобного хозяйства	2500+/- 35	2500
34	59:18:1400101:286	Российская Федерация, Пермский край, г.о. Добрянский, п. Трактовый, ул. Дубовая, з/у 15	-	Частная собственность	Для ведения личного подсобного хозяйства	1504+/- 14	1504
35	59:18:1400101:287	Пермский край, р-н Добрянский, п. Трактовый, ул. Лесная, д. 2а	-	Частная собственность	Под строительство дома	800+/- 10	800



1	2	3	4	5	6	7	8
36	59:18:1400101:29	край Пермский, р-н Добрянский, с/п Дивьинское, п. Трактовый	-	-	Для ведения личного подсобного хозяйства, огородничества	2500+/- 35	2500
37	59:18:1400101:31	Пермский край, Добрянский район, п. Трактовый, ул. Дубовая, дом 5	-	-	Для ведения личного подсобного хозяйства	1000+/- 22	1000
38	59:18:1400101:319	Пермский край, Добрянский район, Дивьинское сельское поселение, п. Трактовый	-	-	Индивидуальные жилые дома с приусадебными участками	1500+/- 14	1500
39	59:18:1400101:33	Пермский край, Добрянский район, Дивьинское с/п, п. Трактовый	-	-	Для ведения личного подсобного хозяйства	2500+/- 18	2500
40	59:18:1400101:330	Пермский край, г. Добрянка, п. Трактовый, ул. Юбилейная	-	Частная собственность	Индивидуальные жилые дома с приусадебными участками	2835+/- 19	2835
41	59:18:1400101:332	Пермский край, Добрянский р-н, Дивьинское с/п, п. Трактовый	-	Частная собственность	Индивидуальные жилые дома с приусадебными участками	1655+/- 8	1655
42	59:18:1400101:334	Российская Федерация, Пермский край, г.о. Добрянский, п. Трактовый, ул. Болотиных, з/у 10	-	Частная собственность	Индивидуальные жилые дома с приусадебными участками	1954+/- 15	1954
43	59:18:1400101:34	край Пермский, г.	-	-	Для ведения личного	1751.2	1751.2



1	2	3	4	5	6	7	8
		Добрянка, п. Трактовый, Дивьинское сельское поселение			подсобного хозяйства		
44	59:18:1400101:38	Пермский край, Добрянский район, пос. Трактовый, ул. Трактовая, д. 1	-	-	Для ведения личного подсобного хозяйства	1500	1500
45	59:18:1400101:4	Пермский край, г. Добрянка, п. Трактовый	-	Частная собственность	Для ведения личного подсобного хозяйства	460+/- 8.00	460.00
46	59:18:1400101:40	Пермский край, г. Добрянка, п. Трактовый	-	-	Для ведения личного подсобного хозяйства	2020+/- 16	2020
47	59:18:1400101:41	край Пермский, г. Добрянка, п. Трактовый	-	-	Для ведения личного подсобного хозяйства	1525+/- 14	1525
48	59:18:1400101:42	Пермский край, г. Добрянка, п. Трактовый	-	-	Для ведения личного подсобного хозяйства	1499.1	1499.1
49	59:18:1400101:44	Пермский край, г. Добрянка, п. Трактовый	-	-	Для ведения личного подсобного хозяйства	1000+/- 6	1000
50	59:18:1400101:446	Российская Федерация, Пермский край, г.о. Добрянский, п. Трактовый, ул. Дубовая, з/у 26	-	-	Индивидуальные жилые дома с приусадебными участками	1961+/- 9	1961
51	59:18:1400101:45	край Пермский, г. Добрянка, п.	-	-	Для ведения личного подсобного хозяйства	650	650



1	2	3	4	5	6	7	8
		Трактовый					
52	59:18:1400101:453	Пермский край, г.о. Добрянский, п. Трактовый, ул. Юбилейная	-	Частная собственность	Для ведения личного подсобного хозяйства	1002+/- 6	1002
53	59:18:1400101:454	Пермский край, г. Добрянка, п. Трактовый, ул. Юбилейная	-	Частная собственность	Для ведения личного подсобного хозяйства	1474+/- 7	1474
54	59:18:1400101:455	Пермский край, г. Добрянка, п. Трактовый, ул. Юбилейная	-	Частная собственность	Для ведения личного подсобного хозяйства	1253+/- 7	1253
55	59:18:1400101:459	Российская Федерация, Пермский край, г.о. Добрянский, п. Трактовый, ул. Лесная, з/у 7	-	Частная собственность	Для ведения личного подсобного хозяйства	1093+/- 12	1093
56	59:18:1400101:47	край Пермский, г. Добрянка, п. Трактовый, Яринский с/с	-	Частная собственность	Для индивидуального жилищного строительства	960	960
57	59:18:1400101:49	край Пермский, г. Добрянка, п. Трактовый	-	-	Для ведения личного подсобного хозяйства	1500	1500
58	59:18:1400101:5	Пермский край, г. Добрянка, п. Трактовый	-	-	Для ведения личного подсобного хозяйства	1339+/- 13	1339
59	59:18:1400101:50	край Пермский, г. Добрянка, п.	-	-	Для ведения личного подсобного хозяйства	1500	1500





1	2	3	4	5	6	7	8
		Трактовый					
60	59:18:1400101:52	край Пермский, г. Добрянка, п. Трактовый	-	-	Для ведения личного подсобного хозяйства	2212	2212
61	59:18:1400101:54	Пермский край, Добрянский район, г. Добрянка, п. Трактовый	-	-	Для ведения личного подсобного хозяйства	929+/- 11	929
62	59:18:1400101:6	Пермский край, г. Добрянка, п. Трактовый	-	-	Для ведения личного подсобного хозяйства	1492+/- 14	1492
63	59:18:1400101:64	край Пермский, г. Добрянка, п. Трактовый	-	-	Для ведения личного подсобного хозяйства	2500+/- 7.8	2500
64	59:18:1400101:70	край Пермский, р-н Добрянский, с/п Дивьинское, п. Трактовый	-	-	Для ведения личного подсобного хозяйства	2340+/- 34	2340
65	59:18:1400101:79	Пермский край, р-н Добрянский, п. Трактовый, ул. Лесная, д. 15	-	-	Для ведения личного подсобного хозяйства	1892+/- 30	1892
66	59:18:1400101:8	край Пермский, г. Добрянка, п. Трактовый	-	-	Для ведения личного подсобного хозяйства	1500	1500
67	59:18:1400101:81	Российская Федерация, Пермский край, г.о. Добрянский, п. Трактовый, ул. Лесная, з/у 4	-	Частная собственность	Для ведения личного подсобного хозяйства	770+/- 10	770



1	2	3	4	5	6	7	8
68	59:18:1400101:83	Российская Федерация, Пермский край, г.о. Добрянский, п. Трактовый, ул. Юбилейная, з/у 5	-	-	Для ведения личного подсобного хозяйства	1000+/- 22	1000
69	59:18:1400101:9	Пермский край, Добрянский р-н, Дивьинское с/п, п. Трактовый	-	Частная собственность	Для ведения личного подсобного хозяйства	1150+/- 24	1150
70	59:18:1400101:91	Пермский край, р-н Добрянский, п. Трактовый, ул. Лесная, д. 2б	-	Частная собственность	Для ведения личного подсобного хозяйства	1500+/- 14	1500
71	59:18:1400101:99	Пермский край, г. Добрянка, п. Трактовый	-	-	Для ведения личного подсобного хозяйства	2090+/- 16	2090



## 2. ФОРМИРУЕМЫЕ ЗЕМЕЛЬНЫЕ УЧАСТКИ

Проектом межевания предлагается:

1) Образовать за счет неразграниченных земель, находящихся в муниципальной собственности, 14 земельных участка, разной площади, с видом разрешенного использования: Для ведения личного подсобного хозяйства.

2) Уточнить местоположение 46 земельных участка.

3) Ликвидировано 17 земельных участков.

4) Образовать путем перераспределения ликвидируемых земельных участков и не разграниченных земель 15 земельный участок, разной площади.

5) Образовать за счет неразграниченных земель, находящихся в муниципальной собственности, три земельных участка с условными номерами: ЗУ31 ЗУ32, ЗУ33, общей площадью 11130 кв. м. с видом разрешенного использования: Земельные участки (территории) общего пользования в зоне озелененных территорий общего пользования, д. Ельники, Добрянский городской округ, Пермский край - (Р1).

6) Образовать за счет неразграниченных земель, находящихся в муниципальной собственности, земельный участок с условными номерами :ЗУ34, общей площадью 7290 кв. м. с видом разрешенного использования: Земельные участки (территории) общего пользования в зоне застройки индивидуальными жилыми домами, д. Ельники, Добрянский городской округ, Пермский край - (Ж4).

7) Образовать за счет не разграниченных земель земельный участок с условным номером :ЗУ35, площадью 43311 кв.м, под дорогами с видом разрешенного использования: Земельные участки (территории) общего пользования (дорога).

Перечень и площади образуемых и ликвидируемых земельных участков представлены в таблицах 2.

А также проектом межевания предлагается установить красные линии. Ведомость координат представлена на Разбивочном чертеже красных линии и в ведомости координат проекта.

Кроме того проектом межевания предлагается провести работы по изменению границ территориальных и функциональных зон, с целью исключения пересечений уточняемых земельных участков с существующими границами территориальных зон.



Таблица 2. Экспликация образуемых и изменяемых земельных участков

№	Кадастровый/условный номер земельного участка на чертеже	Адрес	Землепользователь	Площадь по проекту кв.м	Вид разрешенного использования	Примечание
1	2	3	4	5	6	7
1	59:18:0000000:206	Российская Федерация, Пермский край, г.о. Добрянский, п. Трактовый, ул. Юбилейная, д. 16	-	1 600	Для ведения личного хозяйства	Уточнение
2	59:18:1380101:78	Пермский край, Добрянский район, Дивьинское сельское поселение, п. Трактовый, ул. Болотиных, д. 12	-	1 060	Для ведения личного подсобного хозяйства	Ликвидирован
3	ЗУ11	Пермский край, Добрянский район, Дивьинское сельское поселение, п. Трактовый, ул. Болотиных, д. 12	-	1719	Для ведения личного подсобного хозяйства	Образован путем перераспределения ЗУ с КН 59:18:1400101:78, 59:18:1400101:122 и неразграниченных земель
4	59:18:1400101:1	Пермский край, Добрянский р-н, г. Добрянка, п. Трактовый	-	1471	Для ведения личного подсобного хозяйства	Без изменений
5	59:18:1400101:10	Пермский край, р-н Добрянский, с/п Дивьинское, п. Трактовый	-	1150	Для ведения личного подсобного хозяйства	Без изменений



1	2	3	4	5	6	7
6	59:18:1400101:102	Российская Федерация, Пермский край, г.о. Добрянский, п. Трактовый, ул. Лесная, з/у 5	-	1844	Для ведения личного подсобного хозяйства	Уточнение
7	59:18:1400101:103	Пермский край, Добрянский р-н, Дивьинское с/п, п. Трактовый	-	3478	Для ведения личного подсобного хозяйства	Уточнение
8	59:18:1400101:104	Пермский край, г. Добрянка, п. Трактовый, ул. Юбилейная, дом 1	-	1500	Для ведения личного подсобного хозяйства	Ликвидирован
9	ЗУ8	Пермский край, Добрянский Г/О, п. Трактовый, ул. Юбилейная, дом 1	-	1694	Для ведения личного подсобного хозяйства	Образован путем перераспределения ЗУ с КН 59:18:1400101:104 и неразграниченных земель
10	ЗУ9	Пермский край, Добрянский Г/О, п. Трактовый	-	1791	Для ведения личного подсобного хозяйства	Образован за счет неразграниченных земель
11	59:18:1400101:107	Пермский край, Добрянский район, п. Трактовый	-	1278	Для ведения личного подсобного хозяйства	Уточнение
12	59:18:1400101:11	Пермский край, г. Добрянка, п. Трактовый	-	1353	Для ведения личного подсобного хозяйства	Уточнение
13	59:18:1400101:112	Пермский край, р-н Добрянский, с/п Дивьинское, п. Трактовый	-	150	Для размещения, эксплуатации и обслуживания металлической башни №59-302	Без изменений



1	2	3	4	5	6	7
14	59:18:1400101:113	Пермский край, г. Добрянка, п. Трактовый, Яринский с/с	-	1870	Для ведения личного подсобного хозяйства	Уточнение
15	59:18:1400101:114	Российская Федерация, Пермский край, Добрянский район, пос. Трактовый, ул. Юбилейная, дом 7	-	1806	Для размещения индивидуального жилого дома и приусадебного участка	Уточнение
16	ЗУ20	Пермский край, Добрянский Г/О, п. Трактовый	-	2261	Для ведения личного подсобного хозяйства	Образован за счет неразграниченных земель
17	ЗУ21	Пермский край, Добрянский Г/О, п. Трактовый	-	1719	Для ведения личного подсобного хозяйства	Образован за счет неразграниченных земель
18	ЗУ22	Пермский край, Добрянский Г/О, п. Трактовый	-	1661	Для ведения личного подсобного хозяйства	Образован за счет неразграниченных земель
19	ЗУ23	Пермский край, Добрянский Г/О, п. Трактовый	-	3079	Для ведения личного подсобного хозяйства	Образован за счет неразграниченных земель
20	ЗУ24	Пермский край, Добрянский Г/О, п. Трактовый	-	1806	Для ведения личного подсобного хозяйства	Образован за счет неразграниченных земель
21	59:18:1400101:117	Пермский край, Добрянский район, г. Добрянка, Дивьянское с/п, п. Трактовый	-	1281	Для ведения личного подсобного хозяйства	Уточнение



1	2	3	4	5	6	7
22	59:18:1400101:120	Пермский край, Добрянский р-н, п. Трактовый, ул. Лесная, д. 28	-	2250	Для ведения личного подсобного хозяйства	Ликвидирован
23	ЗУ4	Пермский край, Добрянский Г/О, п. Трактовый, ул. Лесная, д. 28	-	3041	Для ведения личного подсобного хозяйства	Образован путем перераспределения ЗУ с КН 59:18:1400101:120 и неразграниченных земель
24	59:18:1400101:121	Пермский край, р-н Добрянский, с/п Дивьинское, п. Трактовый	-	2700	Ведение личного подсобного хозяйства	Ликвидирован
25	ЗУ16	Пермский край, Добрянский Г/О, п. Трактовый	-	3344	Для ведения личного подсобного хозяйства	Образован путем перераспределения ЗУ с КН 59:18:1400101:121 и неразграниченных земель
26	59:18:1400101:122	Пермский край, Добрянский район, Дивьинское сельское поселение, п. Трактовый, в районе ж.д. №12	-	637	Для ведения личного подсобного хозяйства (для расширения основного земельного участка с кадастровым номером 59:18:1380101:78)	Ликвидирован
27	59:18:1400101:125	Пермский край, Добрянский район, Дивьинское сельское поселение, п. Трактовый	-	1158	Для ведения личного подсобного хозяйства	Ликвидирован
28	59:18:1400101:126	Российская Федерация, Пермский край, г.о. Добрянский,	-	1970	Индивидуальные жилые дома с приусадебными участками	Уточнение



1	2	3	4	5	6	7
		п. Трактовый, ул. Лесная, д. 17				
29	59:18:1400101:13	край Пермский, г. Добрянка, п. Трактовый	-	1562	Под строительство жилого дома	Уточнение
30	59:18:1400101:19	Российская Федерация, Пермский край, г.о. Добрянский, п. Трактовый, ул. Лесная, з/у 9	-	2055	Для ведения личного подсобного хозяйства	Без изменений
31	59:18:1400101:87	Российская Федерация, Пермский край, г.о. Добрянский, п. Трактовый, ул. Болотиных, з/у 6	-	1679	Для ведения личного подсобного хозяйства	Уточнение
32	ЗУ7	Пермский край, Добрянский Г/О, п. Трактовый, ул. ул. Болотиных, д. 8	-	1659	Для ведения личного подсобного хозяйства	Образован за счет неразграниченных земель
33	59:18:1400101:2	Пермский край, г. Добрянка, п. Трактовый	-	1027	Для ведения личного подсобного хозяйства	Уточнение
34	59:18:1400101:20	Пермский край, Добрянский район, п. Трактовый	-	1359	Для ведения личного подсобного хозяйства	Ликвидирован
35	ЗУ27	Пермский край, Добрянский Г/О, п. Трактовый	-	1855	Для ведения личного подсобного хозяйства	Образован путем перераспределения ЗУ с КН 59:18:1400101:20 и неразграниченных земель
36	59:18:1400101:21	край Пермский, р-н	-	1145	Для ведения личного	Уточнение





1	2	3	4	5	6	7
		Добрянский, п. Трактовый, ул. Юбилейная, д. 2			подсобного хозяйства	
37	59:18:1400101:24	край Пермский, р-н Добрянский, с/п Дивьинское, п. Трактовый	-	1122	Для ведения личного подсобного хозяйства	Уточнение
38	59:18:1400101:26	край Пермский, р-н Добрянский, с/п Дивьинское, п. Трактовый	-	1630	Для ведения личного подсобного хозяйства, огородничества	Уточнение
39	59:18:1400101:27	Пермский край, Добрянский район, п. Трактовый	-	1178	Для ведения личного подсобного хозяйства	Уточнение
40	59:18:1400101:270	Пермский край, Добрянский район, п. Трактовый, ул. Лесная, д. 26	-	2131	Для ведения личного подсобного хозяйства	Ликвидирован
41	ЗУ29	Пермский край, Добрянский район, п. Трактовый, ул. Лесная, д. 26	-	2592	Для ведения личного подсобного хозяйства	Образован путем перераспределения ЗУ с КН 59:18:1400101:270 и неразграниченных земель
42	ЗУ5	Пермский край, Добрянский Г/О, п. Трактовый, ул. Лесная, д. 1	-	2296	Для ведения личного подсобного хозяйства	Образован за счет неразграниченных земель
43	ЗУ6	Пермский край, Добрянский Г/О, п. Трактовый, ул. Лесная, д. 3	-	1641	Для ведения личного подсобного хозяйства	Образован за счет неразграниченных земель



1	2	3	4	5	6	7
44	59:18:1400101:271	Пермский край, Добрянский р-н, п. Трактовый, ул. Лесная, д. 18	-	1508	Для ведения личного подсобного хозяйства	Уточнение
45	59:18:1400101:272	Пермский край, Добрянский район, пос. Трактовый, ул. Лесная, д. 11	-	1282	Для ведения личного подсобного хозяйства	Уточнение
46	ЗУ10	Пермский край, Добрянский Г/О, п. Трактовый	-	1496	Для ведения личного подсобного хозяйства	Образован за счет неразграниченных земель
47	59:18:1400101:273	Пермский край, Добрянский район, Дивьинское сельское поселение, поселок Трактовый	-	2500	Для ведения личного подсобного хозяйства	Ликвидирован
48	ЗУ13	Пермский край, Добрянский Г/О, п. Трактовый	-	2853	Для ведения личного подсобного хозяйства	Образован путем перераспределения ЗУ с КН 59:18:1400101:273 и неразграниченных земель
49	59:18:1400101:279	Пермский край, Добрянский р-н, п. Трактовый, ул. Лесная, д. 24	-	2158	Для ведения личного подсобного хозяйства	Уточнение
50	ЗУ19	Пермский край, Добрянский Г/О, п. Трактовый	-	1734	Для ведения личного подсобного хозяйства	Образован за счет неразграниченных земель
51	59:18:1400101:28	Пермский край, Добрянский район, г.	-	2301	Для ведения личного подсобного хозяйства	Уточнение



1	2	3	4	5	6	7
		Добрянка, п. Трактовый				
52	59:18:1400101:280	Пермский край, Добрянский р-н, п. Трактовый, ул. Лесная, д. 22	-	2500	Для ведения личного подсобного хозяйства	Ликвидирован
53	ЗУЗ	Пермский край, Добрянский Г/О, п. Трактовый, ул. Лесная, д. 22	-	2954	Для ведения личного подсобного хозяйства	Образован путем перераспределения ЗУ с КН 59:18:1400101:280 и неразграниченных земель
54	59:18:1400101:286	Российская Федерация, Пермский край, г.о. Добрянский, п. Трактовый, ул. Дубовая, з/у 15	-	1370	Для ведения личного подсобного хозяйства	Уточнение
55	59:18:1400101:287	Пермский край, р-н Добрянский, п. Трактовый, ул. Лесная, д. 2а	-	800	Под строительство дома	Без изменений
56	59:18:1400101:29	край Пермский, р-н Добрянский, с/п Дивьинское, п. Трактовый	-	2475	Для ведения личного подсобного хозяйства, огородничества	Уточнение
57	59:18:1400101:31	Пермский край, Добрянский район, п. Трактовый, ул. Дубовая, дом 5	-	1061	Для ведения личного подсобного хозяйства	Уточнение
58	59:18:1400101:319	Пермский край, Добрянский район, Дивьинское сельское	-	1556	Индивидуальные жилые дома с приусадебными участками	Уточнение



1	2	3	4	5	6	7
		поселение, п. Трактовый				
59	59:18:1400101:33	Пермский край, Добрянский район, Дивьинское с/п, п. Трактовый	-	2520	Для ведения личного подсобного хозяйства	Уточнение
60	ЗУ17	Пермский край, Добрянский Г/О, п. Трактовый	-	13	Коммунальное обслуживание	Образован за счет неограниченных земель
61	59:18:1400101:330	Пермский край, г. Добрянка, п. Трактовый, ул. Юбилейная	-	2801	Индивидуальные жилые дома с приусадебными участками	Уточнение
62	ЗУ18	Пермский край, Добрянский Г/О, п. Трактовый	-	2566	Для ведения личного подсобного хозяйства	Образован за счет неограниченных земель
63	59:18:1400101:332	Пермский край, Добрянский р-н, Дивьинское с/п, п. Трактовый	-	1693	Индивидуальные жилые дома с приусадебными участками	Уточнение
64	59:18:1400101:334	Российская Федерация, Пермский край, г.о. Добрянский, п. Трактовый, ул. Болотинных, з/у 10	-	1970	Индивидуальные жилые дома с приусадебными участками	Уточнение
65	59:18:1400101:34	край Пермский, г. Добрянка, п. Трактовый, Дивьинское сельское поселение	-	1714	Для ведения личного подсобного хозяйства	Уточнение
66	59:18:1400101:38	Пермский край,	-	1500	Для ведения личного	Ликвидирован



1	2	3	4	5	6	7
		Добрянский район, пос. Трактовый, ул. Трактовая, д. 1			подсобного хозяйства	
67	ЗУ1	Пермский край, Добрянский Г/О, пос. Трактовый, ул. Трактовая, д. 1	-	1931	Для ведения личного подсобного хозяйства	Образован путем перераспределения ЗУ с КН 59:18:1400101:38 и неразграниченных земель
68	ЗУ2	Пермский край, Добрянский Г/О, пос. Трактовый, ул. Трактовая, д. 3	-	1676	Для ведения личного подсобного хозяйства	Образован путем перераспределения ЗУ с КН 59:18:1400101:43 и неразграниченных земель
69	59:18:1400101:4	Пермский край, г. Добрянка, п. Трактовый	-	458	Для ведения личного подсобного хозяйства	Уточнение
70	59:18:1400101:40	Пермский край, г. Добрянка, п. Трактовый	-	2020	Для ведения личного подсобного хозяйства	Без изменений
71	59:18:1400101:41	край Пермский, г. Добрянка, п. Трактовый	-	1525	Для ведения личного подсобного хозяйства	Без изменений
72	59:18:1400101:42	Пермский край, г. Добрянка, п. Трактовый	-	1499.1	Для ведения личного подсобного хозяйства	Без изменений
73	59:18:1400101:44	Пермский край, г. Добрянка, п. Трактовый	-	973	Для ведения личного подсобного хозяйства	Уточнение
74	59:18:1400101:446	Российская Федерация, Пермский край, г.о. Добрянский, п. Трактовый, ул.	-	2003	Индивидуальные жилые дома с приусадебными участками	Уточнение



1	2	3	4	5	6	7
		Дубовая, з/у 26				
75	59:18:1400101:45	край Пермский, г. Добрянка, п. Трактовый		650	Для ведения личного подсобного хозяйства	Ликвидирован
76	ЗУ14	Пермский край, Добрянский Г/О, п. Трактовый	-	766	Для ведения личного подсобного хозяйства	Образован путем перераспределения ЗУ с КН 59:18:1400101:45 и неразграниченных земель
77	59:18:1400101:453	Пермский край, г.о. Добрянский, п. Трактовый, ул. Юбилейная	-	1003	Для ведения личного подсобного хозяйства	Уточнение
78	59:18:1400101:454	Пермский край, г. Добрянка, п. Трактовый, ул. Юбилейная	-	1476	Для ведения личного подсобного хозяйства	Уточнение
79	59:18:1400101:455	Пермский край, г. Добрянка, п. Трактовый, ул. Юбилейная	-	1272	Для ведения личного подсобного хозяйства	Уточнение
80	59:18:1400101:459	Российская Федерация, Пермский край, г.о. Добрянский, п. Трактовый, ул. Лесная, з/у 7	-	1087	Для ведения личного подсобного хозяйства	Уточнение
81	59:18:1400101:47	край Пермский, г. Добрянка, п. Трактовый, Яринский с/с	-	960	Для индивидуального жилищного строительства	Ликвидирован
82	ЗУ25	Пермский край, Добрянский Г/О, п.	-	1088	Для индивидуального жилищного строительства	Образован путем перераспределения ЗУ с



1	2	3	4	5	6	7
		Трактовый				КН 59:18:1400101:47 и неразграниченных земель
83	59:18:1400101:49	край Пермский, г. Добрянка, п. Трактовый	-	1500	Для ведения личного подсобного хозяйства	Ликвидирован
84	59:18:1400101:5	Пермский край, г. Добрянка, п. Трактовый	-	1393	Для ведения личного подсобного хозяйства	Уточнение
85	59:18:1400101:50	край Пермский, г. Добрянка, п. Трактовый	-	1500	Для ведения личного подсобного хозяйства	Ликвидирован
86	ЗУ15	Пермский край, Добрянский Г/О, п. Трактовый	-	3370	Для ведения личного подсобного хозяйства	Образован путем перераспределения ЗУ с КН 59:18:1400101:49, 59:18:1400101:50, 59:18:1400101:121 и неразграниченных земель
87	59:18:1400101:52	край Пермский, г. Добрянка, п. Трактовый	-	2469	Для ведения личного подсобного хозяйства	Уточнение
88	59:18:1400101:54	Пермский край, Добрянский район, г. Добрянка, п. Трактовый	-	915	Для ведения личного подсобного хозяйства	Уточнение
89	ЗУ26	Пермский край, Добрянский Г/О, п. Трактовый	-	1144	Для ведения личного подсобного хозяйства	Образован путем перераспределения ЗУ с КН 59:18:1400101:125 и неразграниченных



1	2	3	4	5	6	7
						земель
90	59:18:1400101:6	Пермский край, г. Добрянка, п. Тракторный	-	1537	Для ведения личного подсобного хозяйства	Уточнение
91	59:18:1400101:60	Пермский край, р-н Добрянский, пос. Тракторный, ул. Дубовая, дом 22	-	1956	Для ведения личного подсобного хозяйства	Уточнение
92	59:18:1400101:64	край Пермский, г. Добрянка, п. Тракторный	-	2530	Для ведения личного подсобного хозяйства	Уточнение
93	59:18:1400101:70	край Пермский, р-н Добрянский, с/п Дивьянское, п. Тракторный	-	2568	Для ведения личного подсобного хозяйства	Ликвидирован
94	ЗУ28	Пермский край, Добрянский Г/О, п. Тракторный	-	2724	Для ведения личного подсобного хозяйства	Образован путем перераспределения ЗУ с КН 59:18:1400101:70 и неразграниченных земель
95	59:18:1400101:79	Пермский край, р-н Добрянский, п. Тракторный, ул. Лесная, д. 15	-	1964	Для ведения личного подсобного хозяйства	Уточнение
96	ЗУ12	Пермский край, Добрянский Г/О, п. Тракторный	-	2506	Для ведения личного подсобного хозяйства	Образован за счет неразграниченных земель
97	59:18:1400101:8	край Пермский, г. Добрянка, п. Тракторный	-	1500	Для ведения личного подсобного хозяйства	Ликвидирован





1	2	3	4	5	6	7
98	59:18:1400101:81	Российская Федерация, Пермский край, г.о. Добрянский, п. Трактовый, ул. Лесная, з/у 4	-	811	Для ведения личного подсобного хозяйства	Уточнение
99	59:18:1400101:83	Российская Федерация, Пермский край, г.о. Добрянский, п. Трактовый, ул. Юбилейная, з/у 5	-	990	Для ведения личного подсобного хозяйства	Уточнение
100	59:18:1400101:9	Пермский край, Добрянский р-н, Дивьяинское с/п, п. Трактовый	-	1150	Для ведения личного подсобного хозяйства	Без изменений
101	59:18:1400101:91	Пермский край, р-н Добрянский, п. Трактовый, ул. Лесная, д. 2б	-	1500	Для ведения личного подсобного хозяйства	Без изменений
102	59:18:1400101:99	Пермский край, г. Добрянка, п. Трактовый	-	2144	Для ведения личного подсобного хозяйства	Уточнение
103	ЗУ31	Пермский край, Добрянский Г/О, п. Трактовый	-	2588	Земельные участки (территории) общего пользования (Зона озелененных территорий общего пользования, д. Ельники, Добрянский городской округ, Пермский край - (Р1))	Образован за счет не разграниченных земель
104	ЗУ32	Пермский край, Добрянский Г/О, п. Трактовый	-	6216	Земельные участки (территории) общего пользования (Зона	Образован за счет не разграниченных земель



1	2	3	4	5	6	7
					озелененных территорий общего пользования, д. Ельники, Добрянский городской округ, Пермский край - (P1))	
105	ЗУ33	Пермский край, Добрянский Г/О, п. Трактовый	-	2326	Земельные участки (территории) общего пользования (Зона озелененных территорий общего пользования, д. Ельники, Добрянский городской округ, Пермский край - (P1))	Образован за счет не разграниченных земель
106	ЗУ34	Пермский край, Добрянский Г/О, п. Трактовый	-	7290	Земельные участки (территории) общего пользования (Зона застройки индивидуальными жилыми домами, д. Ельники, Добрянский городской округ, Пермский край - (Ж4))	Образован за счет не разграниченных земель
107	ЗУ35	Пермский край, Добрянский Г/О, п. Трактовый	-	43311	Земельные участки (территории) общего пользования (дороги)	Образован за счет не разграниченных земель



### 3. ОПИСАНИЕ МЕСТОПОЛОЖЕНИЯ ГРАНИЦ ЗЕМЕЛЬНЫХ УЧАСТКОВ

Участок: :3У1 Площадь кв.м.:1931

Название участка	Название межевого знака	X, м	Y, м
:3У1	н1	565180.72	2252419.06
	н2	565180.60	2252419.40
	н3	565210.00	2252428.00
	н4	565212.73	2252428.80
	н5	565225.03	2252432.40
	н6	565220.10	2252448.30
	н7	565214.83	2252460.88
	н8	565204.42	2252458.54
	н9	565189.98	2252455.43
	н10	565180.26	2252453.28
	н11	565158.78	2252448.46
	н12	565164.77	2252419.74
	н13	565165.49	2252415.82
	н14	565165.92	2252414.69
	н15	565179.10	2252418.54

Участок: :2 Площадь кв.м.:1027

Название участка	Название межевого знака	X, м	Y, м
:2	н16	564828.69	2252475.92
	н17	564842.68	2252488.14
	н18	564839.58	2252493.17
	н19	564837.20	2252497.54
	н20	564819.41	2252530.92
	н21	564818.50	2252532.26
	н22	564818.54	2252532.29
	н23	564816.74	2252535.12
	н24	564800.40	2252524.70
	н25	564800.39	2252524.69
	н26	564805.37	2252516.31
	н27	564811.51	2252505.64
	н28	564817.75	2252495.04
	н29	564822.70	2252486.74
	н30	564827.91	2252477.28

Участок: :3У2 Площадь кв.м.:1676

Название участка	Название межевого знака	X, м	Y, м
:3У2	н11	565158.78	2252448.46
	н10	565180.26	2252453.28
	н9	565189.98	2252455.43
	н8	565204.42	2252458.54
	н7	565214.83	2252460.88
	н31	565213.10	2252465.00
	н32	565201.98	2252490.31
	н33	565187.48	2252486.70
	н34	565172.59	2252483.33
	н35	565152.95	2252478.73
	н36	565155.56	2252465.37

Участок: :3У3 Площадь кв.м.:2954

Название участка	Название межевого знака	X, м	Y, м
:3У3	н37	564965.24	2252097.21
	н38	564981.31	2252105.18
	н39	564984.55	2252106.64
	н40	564999.90	2252114.01
	н41	565002.93	2252115.42
	н42	564994.77	2252128.91
	н43	564980.85	2252153.39
	н44	564993.75	2252160.33
	н45	564986.75	2252173.86
	н46	564955.08	2252154.63



Проект межевания территории населенного пункта - поселок Тракторный, Добрянский городской округ, Пермский край, в границах кадастрового квартала 59:18:1400101

Название участка	Название межевого знака	X, м	Y, м
	н47	564931.90	2252142.25
	н48	564919.66	2252135.55
	н49	564922.76	2252129.89
	н50	564955.03	2252116.90

Участок: 4 Площадь кв. м.: 458

Название участка	Название межевого знака	X, м	Y, м
:4	н51	564782.29	2252502.64
	н52	564782.10	2252502.40
	н53	564778.19	2252500.95
	н54	564772.71	2252498.94
	н55	564796.98	2252457.36
	н56	564801.25	2252459.89
	н57	564805.06	2252462.54
	н58	564798.75	2252472.91
	н59	564790.73	2252487.50
н60	564784.19	2252499.33	

Участок: 3У4 Площадь кв. м.: 3041

Название участка	Название межевого знака	X, м	Y, м
:3У4	н61	565020.16	2252037.72
	н62	565030.20	2252045.20
	н63	565049.28	2252070.33
	н64	565048.89	2252076.31
	н65	565046.38	2252081.08
	н66	565042.42	2252083.97
	н67	565036.65	2252097.97
	н68	565029.14	2252116.44
	н69	565025.21	2252125.61
	н41	565002.93	2252115.42
	н40	564999.90	2252114.01
	н39	564984.55	2252106.64
	н70	565001.21	2252073.18
	н71	565012.78	2252048.93
	н72	565019.13	2252039.51

Участок: 5 Площадь кв. м.: 1393

Название участка	Название межевого знака	X, м	Y, м
:5	н25	564800.39	2252524.69
	н73	564800.36	2252524.74
	н74	564800.10	2252524.34
	н51	564782.29	2252502.64
	н60	564784.19	2252499.33
	н59	564790.73	2252487.50
	н58	564798.75	2252472.91
	н57	564805.06	2252462.54
	н75	564812.70	2252466.80
	н76	564823.85	2252473.21
	н77	564826.58	2252474.78
	н16	564828.69	2252475.92
	н30	564827.91	2252477.28
	н29	564822.70	2252486.74
	н28	564817.75	2252495.04
	н27	564811.51	2252505.64
н26	564805.37	2252516.31	

Участок: 3У5 Площадь кв. м.: 2296

Название участка	Название межевого знака	X, м	Y, м
:3У5	н78	565114.38	2252345.91
	н79	565119.91	2252349.83
	н80	565129.81	2252356.85
	н81	565128.08	2252359.70
	н82	565136.51	2252365.02
	н83	565137.92	2252368.83



Проект межевания территории населенного пункта - поселок Тракторный, Добрянский городской округ, Пермский край, в границах кадастрового квартала 59:18:1400101

Название участка	Название межевого знака	X, м	Y, м
	н84	565137.51	2252378.44
	н85	565134.38	2252388.55
	н86	565130.41	2252401.06
	н87	565125.47	2252417.03
	н88	565115.18	2252410.86
	н89	565103.73	2252404.05
	н90	565092.13	2252396.03
	н91	565079.10	2252387.01
	н92	565090.20	2252374.59
	н93	565103.25	2252359.17

Участок: :6 Площадь кв. м.: 1537

Название участка	Название межевого знака	X, м	Y, м
:6	н94	564959.42	2252623.26
	н95	564959.36	2252623.63
	н96	564954.16	2252625.20
	н97	564943.83	2252627.19
	н98	564925.57	2252630.71
	н99	564897.43	2252636.14
	н100	564897.19	2252636.19
	н101	564897.56	2252631.47
	н102	564897.85	2252621.02
	н103	564898.12	2252609.31
	н104	564898.46	2252605.43
	н105	564907.16	2252605.23
	н106	564919.44	2252605.39
	н107	564931.80	2252605.55
н108	564944.18	2252605.69	
н109	564947.32	2252605.22	
н110	564955.80	2252605.54	
н111	564960.67	2252606.63	
н112	564961.71	2252607.15	
н113	564961.05	2252612.43	
н114	564960.72	2252614.32	

Участок: :3У6 Площадь кв. м.: 1641

Название участка	Название межевого знака	X, м	Y, м
:3У6	н115	565089.34	2252327.91
	н116	565095.53	2252332.53
	н117	565097.93	2252334.30
	н78	565114.38	2252345.91
	н93	565103.25	2252359.17
	н92	565090.20	2252374.59
	н91	565079.10	2252387.01
	н118	565054.95	2252370.52
	н119	565069.75	2252351.93
	н120	565076.91	2252343.16

Участок: :3У7 Площадь кв. м.: 1659

Название участка	Название межевого знака	X, м	Y, м
:3У7	н121	564960.10	2252253.79
	н122	564949.69	2252268.18
	н123	564940.75	2252280.22
	н124	564928.08	2252296.48
	н125	564913.94	2252287.74
	н126	564900.96	2252279.88
	н127	564903.25	2252276.07
	н128	564904.15	2252276.74
	н129	564907.29	2252272.63
	н130	564908.44	2252270.89
	н131	564909.97	2252269.26
	н132	564913.44	2252264.99
	н133	564912.83	2252264.60



Проект межевания территории населенного пункта - поселок Тракторный, Добрянский городской округ, Пермский край, в границах кадастрового квартала 59:18:1400101

Название участка	Название межевого знака	X, м	Y, м
	н134	564917.89	2252257.94
	н135	564925.85	2252248.18
	н136	564933.10	2252238.00
	н137	564947.68	2252246.49

Участок: :3У8 Площадь кв.м.: 1694

Название участка	Название межевого знака	X, м	Y, м
:3У8	н91	565079.10	2252387.01
	н90	565092.13	2252396.03
	н89	565103.73	2252404.05
	н138	565096.73	2252415.60
	н139	565087.33	2252431.37
	н140	565078.88	2252446.63
	н141	565060.87	2252438.72
	н142	565048.01	2252432.98
	н143	565052.48	2252424.42
	н144	565056.74	2252417.22
	н145	565060.25	2252411.92
	н146	565061.87	2252409.58
н147	565063.02	2252409.26	
н148	565068.68	2252401.26	

Участок: :3У9 Площадь кв.м.: 1791

Название участка	Название межевого знака	X, м	Y, м
:3У9	н149	565054.26	2252369.99
	н118	565054.95	2252370.52
	н91	565079.10	2252387.01
	н148	565068.68	2252401.26
	н147	565063.02	2252409.26
	н146	565061.87	2252409.58
	н145	565060.25	2252411.92
	н144	565056.74	2252417.22
	н143	565052.48	2252424.42
	н142	565048.01	2252432.98
	н150	565038.78	2252428.80
	н151	565020.16	2252419.53
	н152	565029.17	2252403.17
	н153	565036.22	2252392.05
н154	565042.61	2252384.17	

Участок: :3У10 Площадь кв.м.: 1496

Название участка	Название межевого знака	X, м	Y, м
:3У10	н155	564874.74	2252197.04
	н156	564866.84	2252209.12
	н157	564861.37	2252217.09
	н158	564857.45	2252214.54
	н159	564856.70	2252216.23
	н160	564855.72	2252217.72
	н161	564844.00	2252210.33
	н162	564831.50	2252202.95
	н163	564834.41	2252197.65
	н164	564837.56	2252192.57
	н165	564840.96	2252187.11
	н166	564841.55	2252186.15
	н167	564844.16	2252181.94
	н168	564846.40	2252178.34
	н169	564849.54	2252173.02
н170	564854.91	2252164.42	
н171	564883.97	2252182.71	

Участок: :11 Площадь кв.м.: 1353

Название участка	Название межевого знака	X, м	Y, м
:11	н172	565081.95	2252245.05
	н173	565074.60	2252256.80



Проект межевания территории населенного пункта - поселок Тракторный, Добрянский городской округ, Пермский край, в границах кадастрового квартала 59:18:1400101

Название участка	Название межевого знака	X, м	Y, м
	н174	565076.37	2252257.87
	н175	565075.24	2252257.19
	н176	565075.19	2252257.25
	н177	565069.70	2252265.36
	н178	565061.68	2252277.44
	н179	565059.31	2252281.20
	н180	565054.20	2252289.30
	н181	565045.46	2252283.60
	н182	565037.41	2252278.61
	н183	565043.57	2252265.58
	н184	565051.64	2252249.29
	н185	565064.67	2252221.61
	н186	565074.00	2252232.35

Участок: :ЗУ11 Площадь кв.м.:1719

Название участка	Название межевого знака	X, м	Y, м
:ЗУ11	н187	564857.57	2252272.91
	н188	564849.73	2252268.15
	н189	564836.07	2252259.56
	н190	564836.08	2252259.55
	н191	564837.17	2252256.88
	н192	564843.39	2252246.17
	н193	564847.26	2252237.60
	н194	564837.19	2252231.81
	н195	564833.02	2252229.32
	н196	564838.05	2252220.57
	н161	564844.00	2252210.33
	н160	564855.72	2252217.72
	н159	564856.70	2252216.23
	н158	564857.45	2252214.54
	н157	564861.37	2252217.09
	н197	564873.10	2252224.16
	н198	564884.20	2252231.02
	н199	564875.78	2252244.21
	н200	564872.54	2252249.32
	н201	564870.91	2252251.92
н202	564859.67	2252269.59	

Участок: :ЗУ12 Площадь кв.м.:2506

Название участка	Название межевого знака	X, м	Y, м
:ЗУ12	н203	564809.63	2252189.33
	н204	564809.66	2252189.35
	н205	564819.34	2252195.66
	н206	564821.67	2252197.36
	н207	564823.79	2252198.63
	н208	564826.96	2252200.63
	н162	564831.50	2252202.95
	н161	564844.00	2252210.33
	н196	564838.05	2252220.57
	н195	564833.02	2252229.32
	н194	564837.19	2252231.81
	н193	564847.26	2252237.60
	н192	564843.39	2252246.17
	н191	564837.17	2252256.88
	н190	564836.08	2252259.55
	н209	564833.66	2252263.11
	н210	564818.18	2252252.71
	н211	564806.99	2252244.83
	н212	564796.64	2252237.76
	н213	564783.57	2252229.24
н214	564785.21	2252225.87	
н215	564809.58	2252189.46	



Участок: :13 Площадь кв.м.:1562

Название участка	Название межевого знака	X, м	Y, м
:13	н100	564897.19	2252636.19
	н216	564887.36	2252638.07
	н217	564879.10	2252639.70
	н218	564875.60	2252639.60
	н219	564865.18	2252637.43
	н220	564863.10	2252637.01
	н221	564862.50	2252637.00
	н222	564860.10	2252637.00
	н223	564859.97	2252618.88
	н224	564837.80	2252611.20
	н225	564837.82	2252611.17
	н226	564840.81	2252605.84
	н227	564843.97	2252603.27
	н228	564851.67	2252601.39
	н229	564863.25	2252602.30
	н230	564874.68	2252603.42
	н231	564882.26	2252604.03
	н232	564890.12	2252604.66
	н233	564894.09	2252605.10
	н104	564898.46	2252605.43
н103	564898.12	2252609.31	
н102	564897.85	2252621.02	
н101	564897.56	2252631.47	

Участок: :3У13 Площадь кв.м.:2853

Название участка	Название межевого знака	X, м	Y, м
:3У13	н234	564755.27	2252152.48
	н235	564761.20	2252156.66
	н236	564772.88	2252164.44
	н237	564783.30	2252171.56
	н238	564794.38	2252179.40
	н239	564807.28	2252187.71
	н204	564809.66	2252189.35
	н203	564809.63	2252189.33
	н215	564809.58	2252189.46
	н214	564785.21	2252225.87
	н213	564783.57	2252229.24
	н240	564766.21	2252215.45
	н241	564741.40	2252191.45
	н242	564739.54	2252187.18
	н243	564738.00	2252180.79
	н244	564737.49	2252176.80

Участок: :3У14 Площадь кв.м.:766

Название участка	Название межевого знака	X, м	Y, м
:3У14	н245	564849.85	2252321.74
	н246	564855.61	2252310.89
	н247	564854.65	2252310.29
	н248	564857.85	2252305.15
	н249	564858.76	2252303.60
	н250	564861.00	2252300.52
	н251	564864.85	2252294.07
	н252	564866.42	2252290.70
	н253	564868.28	2252287.67
	н254	564882.28	2252296.10
	н255	564877.16	2252308.28
	н256	564875.74	2252311.36
	н257	564872.67	2252318.56
	н258	564872.43	2252319.12
	н259	564876.65	2252321.10
	н260	564871.77	2252333.30





**Участок: :ЗУ15Площадь кв.м.:3370**

Название участка	Название межевого знака	Х,м	У,м
:ЗУ15	н261	564831.18	2252267.40
	н262	564810.14	2252299.72
	н263	564801.96	2252303.52
	н264	564798.56	2252305.32
	н265	564796.14	2252306.18
	н266	564795.56	2252305.96
	н267	564790.63	2252302.43
	н268	564790.81	2252301.99
	н269	564780.71	2252293.76
	н270	564772.73	2252287.22
	н271	564769.39	2252284.00
	н272	564767.92	2252280.94
	н273	564768.53	2252276.72
	н274	564769.44	2252273.52
	н275	564770.44	2252271.58
	н276	564769.91	2252271.12
	н277	564767.45	2252269.93
	н278	564760.94	2252266.82
	н279	564754.85	2252263.15
	н280	564749.11	2252260.09
н281	564754.19	2252252.79	
н282	564754.36	2252252.91	
н283	564767.87	2252224.08	
н284	564780.78	2252233.25	

**Участок: :ЗУ16Площадь кв.м.:3344**

Название участка	Название межевого знака	Х,м	У,м
:ЗУ16	н285	564703.12	2252207.81
	н286	564722.14	2252182.18
	н287	564722.16	2252182.13
	н288	564722.17	2252182.14
	н289	564722.20	2252182.10
	н290	564731.63	2252170.37
	н291	564733.07	2252181.69
	н292	564734.78	2252188.78
	н293	564737.21	2252194.36
	н294	564767.93	2252224.07
	н295	564767.93	2252224.12
	н283	564767.87	2252224.08
	н282	564754.36	2252252.91
	н281	564754.19	2252252.79
	н280	564749.11	2252260.09
	н296	564747.98	2252259.74
	н297	564740.79	2252256.45
	н298	564732.13	2252256.26
	н299	564729.10	2252255.50
	н300	564728.81	2252255.40
	н301	564715.87	2252244.15
	н302	564709.71	2252239.85
	н303	564702.60	2252235.51
н304	564696.12	2252230.21	

**Участок: :ЗУ17Площадь кв.м.:13**

Название участка	Название межевого знака	Х,м	У,м
:ЗУ17	н305	565098.05	2252471.50
	н306	565098.96	2252475.14
	н307	565096.26	2252476.52
	н308	565094.80	2252472.78

**Участок: :ЗУ18Площадь кв.м.:2566**

Название участка	Название межевого знака	Х,м	У,м
:ЗУ18	н309	565036.85	2252449.15



Проект межевания территории населенного пункта - поселок Тракторный, Добрянский городской округ, Пермский край, в границах кадастрового квартала 59:18:1400101

Название участка	Название межевого знака	X, м	Y, м
	н310	565033.99	2252454.53
	н311	565029.58	2252463.32
	н312	565024.81	2252473.22
	н313	565021.19	2252480.16
	н314	565021.56	2252480.37
	н315	565017.44	2252487.64
	н316	565014.32	2252492.87
	н317	565009.76	2252500.41
	н318	564992.66	2252491.47
	н319	564990.20	2252490.20
	н320	564980.38	2252482.83
	н321	564968.07	2252474.75
	н322	564993.18	2252437.29
	н323	564996.61	2252434.84
	н324	565000.76	2252433.85
	н325	565004.24	2252434.95
	н326	565007.22	2252436.52
	н327	565016.42	2252441.65
	н328	565021.06	2252444.01
	н329	565022.42	2252441.31
	н330	565032.81	2252446.88

Участок: :3У19 Площадь кв.м.:1734

Название участка	Название межевого знака	X, м	Y, м
:3У19	н331	564936.40	2252451.44
	н332	564946.09	2252458.54
	н333	564958.72	2252468.18
	н334	564943.46	2252494.85
	н335	564941.15	2252498.85
	н336	564936.93	2252506.09
	н337	564930.10	2252517.37
	н338	564903.56	2252500.52
	н339	564907.59	2252494.08
	н340	564914.88	2252483.23

Участок: :3У20 Площадь кв.м.:2262

Название участка	Название межевого знака	X, м	Y, м
:3У20	н341	564889.95	2252362.54
	н342	564905.01	2252372.03
	н343	564911.82	2252376.49
	н344	564916.60	2252379.46
	н345	564921.62	2252382.60
	н346	564910.17	2252402.24
	н347	564901.24	2252417.33
	н348	564893.88	2252429.84
	н349	564881.12	2252422.32
	н350	564868.58	2252415.27
	н351	564855.68	2252408.03
	н352	564876.09	2252381.28
	н353	564878.79	2252377.61
	н354	564881.48	2252373.68

Участок: :21 Площадь кв.м.:1145

Название участка	Название межевого знака	X, м	Y, м
:21	н89	565103.73	2252404.05
	н88	565115.18	2252410.86
	н87	565125.47	2252417.03
	н355	565116.57	2252432.22
	н356	565106.06	2252449.98
	н357	565085.97	2252449.64
	н358	565081.18	2252447.56
	н140	565078.88	2252446.63
	н139	565087.33	2252431.37



Проект межевания территории населенного пункта - поселок Тракторный, Добрянский городской округ, Пермский край, в границах кадастрового квартала 59:18:1400101

Название участка	Название межевого знака	X, м	Y, м
	н138	565096.73	2252415.60

Участок: :3У21 Площадь кв.м.: 1719

Название участка	Название межевого знака	X, м	Y, м
:3У21	н349	564881.12	2252422.32
	н348	564893.88	2252429.84
	н359	564907.49	2252438.16
	н360	564903.03	2252444.72
	н361	564897.05	2252455.50
	н362	564889.84	2252466.42
	н363	564880.85	2252479.95
	н364	564880.00	2252481.25
	н365	564868.88	2252481.90
	н366	564860.46	2252476.60
	н367	564851.62	2252470.59
	н368	564857.81	2252460.20
	н369	564863.86	2252450.12
н370	564871.57	2252437.43	

Участок: :3У22 Площадь кв.м.: 1661

Название участка	Название межевого знака	X, м	Y, м
:3У22	н351	564855.68	2252408.03
	н350	564868.58	2252415.27
	н349	564881.12	2252422.32
	н370	564871.57	2252437.43
	н369	564863.86	2252450.12
	н368	564857.81	2252460.20
	н367	564851.62	2252470.59
	н371	564825.89	2252453.35
	н372	564836.70	2252436.61
	н373	564844.84	2252424.25

Участок: :3У23 Площадь кв.м.: 3079

Название участка	Название межевого знака	X, м	Y, м
:3У23	н374	564850.49	2252406.62
	н375	564846.94	2252403.38
	н376	564831.56	2252393.84
	н377	564820.29	2252386.85
	н378	564811.84	2252381.05
	н379	564802.91	2252375.71
	н380	564814.64	2252362.85
	н381	564822.12	2252354.40
	н382	564830.93	2252344.42
	н383	564840.32	2252333.48
	н384	564859.56	2252345.38
	н385	564874.07	2252354.41
	н386	564884.62	2252361.01
	н387	564878.52	2252370.80
	н388	564874.47	2252376.58
	н389	564871.05	2252381.45
	н390	564863.70	2252390.67
н391	564853.34	2252403.06	

Участок: :24 Площадь кв.м.: 1122

Название участка	Название межевого знака	X, м	Y, м
:24	н392	564937.66	2252421.27
	н393	564946.38	2252426.75
	н394	564958.80	2252434.22
	н395	564970.94	2252441.65
	н396	564964.95	2252455.92
	н333	564958.72	2252468.18
	н332	564946.09	2252458.54
	н331	564936.40	2252451.44
н397	564923.34	2252442.81	



Проект межевания территории населенного пункта - поселок Тракторный, Добрянский городской округ, Пермский край, в границах кадастрового квартала 59:18:1400101

Название участка	Название межевого знака	X, м	Y, м
	н398	564929.73	2252432.90

Участок: :3У24 Площадь кв.м.: 1806

Название участка	Название межевого знака	X, м	Y, м
:3У24	н377	564820.29	2252386.85
	н376	564831.56	2252393.84
	н375	564846.94	2252403.38
	н374	564850.49	2252406.62
	н399	564844.46	2252415.34
	н400	564834.52	2252429.67
	н401	564829.48	2252436.71
	н402	564826.86	2252440.23
	н403	564824.41	2252442.92
	н404	564821.83	2252442.83
	н405	564818.86	2252442.78
	н406	564816.63	2252440.88
	н407	564807.53	2252434.27
	н408	564804.31	2252439.22
	н409	564790.19	2252430.68
	н410	564793.22	2252425.54
	н411	564796.55	2252420.52
н412	564803.37	2252410.89	
н413	564806.53	2252405.92	
н414	564808.60	2252403.87	
н415	564812.06	2252398.72	

Участок: :3У25 Площадь кв.м.: 1088

Название участка	Название межевого знака	X, м	Y, м
:3У25	н379	564802.91	2252375.71
	н378	564811.84	2252381.05
	н377	564820.29	2252386.85
	н415	564812.06	2252398.72
	н414	564808.60	2252403.87
	н413	564806.53	2252405.92
	н412	564803.37	2252410.89
	н411	564796.55	2252420.52
	н410	564793.22	2252425.54
	н409	564790.19	2252430.68
	н416	564776.64	2252422.79
	н417	564772.77	2252420.47
	н418	564773.07	2252420.15
	н419	564775.09	2252416.94
	н420	564780.03	2252410.49
	н421	564782.81	2252405.97
	н422	564782.45	2252405.75
н423	564788.88	2252395.90	
н424	564796.65	2252384.66	

Участок: :26 Площадь кв.м.: 1630

Название участка	Название межевого знака	X, м	Y, м
:26	н425	564862.84	2252512.23
	н426	564872.40	2252518.06
	н427	564882.01	2252524.13
	н428	564884.74	2252528.58
	н429	564891.66	2252532.42
	н430	564895.40	2252534.51
	н431	564910.00	2252542.84
	н432	564878.84	2252566.24
	н433	564866.17	2252554.83
	н434	564856.46	2252545.72
	н435	564850.28	2252539.96
	н436	564847.20	2252537.48

Участок: :3У26 Площадь кв.м.: 1144



Проект межевания территории населенного пункта - поселок Тракторный, Добрянский городской округ, Пермский край, в границах кадастрового квартала 59:18:1400101

Название участка	Название межевого знака	X, м	Y, м
:3У26	н437	564840.90	2252545.60
	н438	564835.70	2252528.60
	н439	564827.36	2252531.51
	н440	564820.78	2252533.82
	н441	564820.77	2252533.81
	н442	564816.85	2252535.19
	н23	564816.74	2252535.12
	н22	564818.54	2252532.29
	н21	564818.50	2252532.26
	н20	564819.41	2252530.92
	н19	564837.20	2252497.54
	н18	564839.58	2252493.17
	н17	564842.68	2252488.14
	н425	564862.84	2252512.23
	н436	564847.20	2252537.48
	н443	564844.15	2252541.31
н444	564840.96	2252545.78	

Участок: :27 Площадь кв. м.: 1178

Название участка	Название межевого знака	X, м	Y, м
:27	н321	564968.07	2252474.75
	н445	564977.34	2252480.83
	н446	564969.83	2252492.06
	н447	564974.80	2252495.50
	н448	564949.40	2252539.40
	н449	564931.55	2252529.41
	н450	564938.66	2252517.60
	н451	564958.65	2252484.55
н452	564960.86	2252485.92	

Участок: :3У27 Площадь кв. м.: 1855

Название участка	Название межевого знака	X, м	Y, м
:3У27	н46	564955.08	2252154.63
	н45	564986.75	2252173.86
	н453	564980.19	2252184.18
	н454	564971.47	2252199.60
	н455	564961.71	2252216.59
	н456	564933.39	2252203.74
	н457	564929.17	2252201.23
	н458	564937.42	2252186.89
н459	564948.38	2252168.23	

Участок: :28 Площадь кв. м.: 2255

Название участка	Название межевого знака	X, м	Y, м
:28	н338	564903.56	2252500.52
	н339	564907.59	2252494.08
	н340	564914.88	2252483.23
	н331	564936.40	2252451.44
	н397	564923.34	2252442.81
	н460	564921.08	2252446.15
	н359	564907.49	2252438.16
	н360	564903.03	2252444.72
	н361	564897.05	2252455.50
	н362	564889.84	2252466.42
	н363	564880.85	2252479.95
	н364	564880.00	2252481.25
	н461	564880.50	2252482.60
	н462	564888.02	2252487.63
	н463	564887.72	2252488.49
	н464	564890.03	2252492.14
	н465	564893.11	2252494.27
	н466	564897.05	2252496.76
н467	564885.78	2252519.82	



Проект межевания территории населенного пункта - поселок Тракторный, Добрянский городской округ, Пермский край, в границах кадастрового квартала 59:18:1400101

Название участка	Название межевого знака	X, м	Y, м
	н468	564863.95	2252506.04
	н469	564859.85	2252501.19
	н470	564869.12	2252488.93
	н471	564875.41	2252490.84
	н472	564878.57	2252491.52
	н473	564887.59	2252498.94
	н474	564895.41	2252507.49

Участок: :3У28 Площадь кв.м.:2724

Название участка	Название межевого знака	X, м	Y, м
:3У28	н475	564880.73	2252172.50
	н476	564888.71	2252160.02
	н477	564895.01	2252149.93
	н48	564919.66	2252135.55
	н47	564931.90	2252142.25
	н46	564955.08	2252154.63
	н459	564948.38	2252168.23
	н458	564937.42	2252186.89
	н457	564929.17	2252201.23
	н478	564906.52	2252187.97
	н479	564900.54	2252184.49
	н480	564889.60	2252177.90

Участок: :29 Площадь кв.м.:2475

Название участка	Название межевого знака	X, м	Y, м
:29	н431	564910.00	2252542.84
	н481	564922.18	2252549.66
	н482	564926.14	2252549.82
	н483	564942.84	2252555.94
	н484	564953.71	2252560.03
	н485	564979.94	2252570.23
	н486	564977.30	2252579.13
	н487	564973.88	2252590.40
	н488	564934.93	2252594.03
	н489	564923.02	2252596.22
	н490	564919.21	2252596.27
	н491	564916.93	2252597.17
	н492	564918.97	2252572.78
	н493	564906.33	2252565.82
	н494	564898.18	2252557.91
	н495	564895.48	2252554.97
н496	564894.87	2252554.20	

Участок: :3У29 Площадь кв.м.:2592

Название участка	Название межевого знака	X, м	Y, м
:3У29	н497	564985.85	2252020.42
	н498	565013.70	2252032.90
	н499	565020.16	2252037.71
	н61	565020.16	2252037.72
	н71	565012.78	2252048.93
	н70	565001.21	2252073.18
	н39	564984.55	2252106.64
	н38	564981.31	2252105.18
	н37	564965.24	2252097.21
	н500	564977.76	2252065.37
	н501	564960.36	2252054.67

Участок: :31 Площадь кв.м.:1061

Название участка	Название межевого знака	X, м	Y, м
:31	н445	564977.34	2252480.83
	н320	564980.38	2252482.83
	н319	564990.20	2252490.20
	н318	564992.66	2252491.47
	н502	564992.97	2252491.63



Проект межевания территории населенного пункта - поселок Тракторный, Добрянский городской округ, Пермский край, в границах кадастрового квартала 59:18:1400101

Название участка	Название межевого знака	X, м	Y, м
	н503	564992.72	2252492.02
	н504	564990.15	2252496.61
	н505	564982.60	2252512.11
	н506	564976.39	2252525.19
	н507	564970.52	2252536.26
	н508	564964.55	2252547.48
	н448	564949.40	2252539.40
	н447	564974.80	2252495.50
	н446	564969.83	2252492.06

Участок: :3У31 Площадь кв.м.:2588

Название участка	Название межевого знака	X, м	Y, м
:3У31	н35	565152.95	2252478.73
	н34	565172.59	2252483.33
	н33	565187.48	2252486.70
	н32	565201.98	2252490.31
	н509	565201.90	2252490.50
	н510	565174.40	2252554.20
	н511	565174.40	2252587.00
	н512	565170.60	2252587.30
	н513	565170.25	2252587.00
н514	565150.19	2252494.05	

Участок: :3У32 Площадь кв.м.:6216

Название участка	Название межевого знака	X, м	Y, м
:3У32	н515	565026.69	2252575.78
	н516	565083.18	2252575.02
	н517	565128.67	2252571.46
	н518	565121.74	2252537.53
	н519	565116.76	2252507.32
	н520	565113.03	2252480.14
	н521	565087.28	2252479.94
	н522	565063.27	2252507.38
	н523	565043.55	2252517.44
	н524	565054.94	2252525.30
	н525	565045.15	2252542.68
	н526	565043.24	2252546.04
	н527	565041.26	2252549.67
	н528	565039.12	2252553.29
	н529	565033.40	2252563.74
	н530	565029.23	2252570.93
	н531	565105.86	2252564.58
	н532	565094.23	2252560.73
н533	565098.08	2252549.11	
н534	565109.71	2252552.96	

Участок: :33 Площадь кв.м.:2520

Название участка	Название межевого знака	X, м	Y, м
:33	н277	564767.45	2252269.93
	н276	564769.91	2252271.12
	н275	564770.44	2252271.58
	н274	564769.44	2252273.52
	н273	564768.53	2252276.72
	н272	564767.92	2252280.94
	н271	564769.39	2252284.00
	н270	564772.73	2252287.22
	н269	564780.71	2252293.76
	н268	564790.81	2252301.99
	н267	564790.63	2252302.43
	н266	564795.56	2252305.96
	н265	564796.14	2252306.18
	н535	564793.74	2252308.56
	н536	564791.64	2252309.01



Проект межевания территории населенного пункта - поселок Тракторный, Добрянский городской округ, Пермский край, в границах кадастрового квартала 59:18:1400101

Название участка	Название межевого знака	X, м	Y, м
	н537	564780.56	2252318.20
	н538	564777.48	2252321.93
	н539	564782.89	2252327.52
	н540	564777.96	2252335.05
	н541	564776.05	2252337.82
	н542	564766.08	2252352.13
	н543	564758.02	2252349.97
	н544	564751.52	2252347.35
	н545	564746.05	2252343.07
	н546	564743.61	2252340.44
	н547	564741.91	2252337.77
	н548	564734.10	2252324.62
н549	564732.40	2252322.46	

Участок: :3У33 Площадь кв.м.:2326

Название участка	Название межевого знака	X, м	Y, м
:3У33	н550	565133.51	2252590.40
	н551	565045.70	2252597.40
	н552	564982.12	2252614.13
	н553	564968.62	2252619.56
	н554	564968.61	2252619.56
	н555	564967.21	2252604.68
	н556	564980.80	2252599.97
	н557	564996.26	2252589.67
	н558	565063.92	2252582.50
	н559	565130.48	2252580.94

Участок: :34 Площадь кв.м.:1714

Название участка	Название межевого знака	X, м	Y, м
:34	н253	564868.28	2252287.67
	н252	564866.42	2252290.70
	н251	564864.85	2252294.07
	н250	564861.00	2252300.52
	н249	564858.76	2252303.60
	н248	564857.85	2252305.15
	н247	564854.65	2252310.29
	н246	564855.61	2252310.89
	н245	564849.85	2252321.74
	н560	564837.80	2252315.01
	н561	564826.17	2252308.57
	н262	564810.14	2252299.72
	н261	564831.18	2252267.40
	н562	564831.75	2252266.53
	н563	564840.36	2252270.81
	н564	564849.95	2252276.59
н565	564858.97	2252282.08	

Участок: :3У34 Площадь кв.м.:7289

Название участка	Название межевого знака	X, м	Y, м
:3У34	н566	565041.64	2252209.64
	н567	565043.81	2252210.39
	н568	565051.50	2252188.50
	н569	565038.70	2252178.10
	н570	565036.00	2252129.80
	н571	565058.90	2252083.00
	н63	565049.28	2252070.33
	н64	565048.89	2252076.31
	н65	565046.38	2252081.08
	н66	565042.42	2252083.97
	н67	565036.65	2252097.97
	н68	565029.14	2252116.44
	н69	565025.21	2252125.61
	н572	565028.90	2252127.10





Проект межевания территории населенного пункта - поселок Тракторный, Добрянский городской округ, Пермский край, в границах кадастрового квартала 59:18:1400101

Название участка	Название межевого знака	X, м	Y, м
	н573	565030.07	2252147.54
	н574	565032.21	2252180.42
	н575	565030.49	2252186.22
	н576	565021.19	2252201.63
	н261	564831.18	2252267.40
	н284	564780.78	2252233.25
	н283	564767.87	2252224.08
	н295	564767.93	2252224.12
	н294	564767.93	2252224.07
	н293	564737.21	2252194.36
	н292	564734.78	2252188.78
	н291	564733.07	2252181.69
	н290	564731.63	2252170.37
	н577	564774.53	2252117.01
	н578	564776.15	2252118.04
	н579	564773.32	2252122.41
	н234	564755.27	2252152.48
	н244	564737.49	2252176.80
	н243	564738.00	2252180.79
	н242	564739.54	2252187.18
	н241	564741.40	2252191.45
	н240	564766.21	2252215.45
	н213	564783.57	2252229.24
	н212	564796.64	2252237.76
	н211	564806.99	2252244.83
	н210	564818.18	2252252.71
	н209	564833.66	2252263.11
	н562	564831.75	2252266.53
	н580	564675.38	2252258.05
	н581	564669.32	2252253.43
	н285	564703.12	2252207.81
	н304	564696.12	2252230.21
	н172	565081.95	2252245.05
	н186	565074.00	2252232.35
	н185	565064.67	2252221.61
	н582	565066.30	2252218.40
	н583	565089.30	2252233.30
	н584	564997.79	2252355.65
	н585	564988.49	2252351.68
	н586	564990.84	2252348.04
	н587	564997.84	2252353.98
	н588	565003.33	2252346.87
	н589	565012.34	2252335.01
	н590	565039.37	2252298.25
	н591	565043.54	2252295.91
	н592	565033.59	2252309.73
	н593	565022.92	2252324.47
	н594	565012.26	2252339.15
	н595	564999.83	2252355.12
	н371	564825.89	2252453.35
	н408	564804.31	2252439.22
	н407	564807.53	2252434.27
	н406	564816.63	2252440.88
	н405	564818.86	2252442.78
	н404	564821.83	2252442.83
	н403	564824.41	2252442.92
	н402	564826.86	2252440.23
	н401	564829.48	2252436.71
	н400	564834.52	2252429.67
	н399	564844.46	2252415.34



Проект межевания территории населенного пункта - поселок Тракторный, Добрянский городской округ, Пермский край, в границах кадастрового квартала 59:18:1400101

Название участка	Название межевого знака	X, м	Y, м
	н374	564850.49	2252406.62
	н391	564853.34	2252403.06
	н390	564863.70	2252390.67
	н389	564871.05	2252381.45
	н388	564874.47	2252376.58
	н387	564878.52	2252370.80
	н386	564884.62	2252361.01
	н341	564889.95	2252362.54
	н354	564881.48	2252373.68
	н353	564878.79	2252377.61
	н352	564876.09	2252381.28
	н351	564855.68	2252408.03
	н373	564844.84	2252424.25
	н372	564836.70	2252436.61
	н2	565180.60	2252419.40
	н1	565180.72	2252419.06
	н15	565179.10	2252418.54
	н14	565165.92	2252414.69
	н596	565158.50	2252412.51
	н597	565161.90	2252398.12
	н598	565171.91	2252371.97
	н599	565194.06	2252381.39
	н600	565194.10	2252381.39
	н601	565194.10	2252381.40
	н449	564931.55	2252529.41
	н337	564930.10	2252517.37
	н336	564936.93	2252506.09
	н335	564941.15	2252498.85
	н334	564943.46	2252494.85
	н333	564958.72	2252468.18
	н396	564964.95	2252455.92
	н395	564970.94	2252441.65
	н602	564975.08	2252443.65
	н603	564985.93	2252423.31
	н329	565022.42	2252441.31
	н328	565021.06	2252444.01
	н327	565016.42	2252441.65
	н326	565007.22	2252436.52
	н325	565004.24	2252434.95
	н324	565000.76	2252433.85
	н323	564996.61	2252434.84
	н322	564993.18	2252437.29
	н321	564968.07	2252474.75
	н452	564960.86	2252485.92
	н451	564958.65	2252484.55
	н450	564938.66	2252517.60
	н474	564895.41	2252507.49
	н473	564887.59	2252498.94
	н472	564878.57	2252491.52
	н471	564875.41	2252490.84
	н470	564869.12	2252488.93
	н365	564868.88	2252481.90
	н364	564880.00	2252481.25
	н461	564880.50	2252482.60
	н462	564888.02	2252487.63
	н463	564887.72	2252488.49
	н464	564890.03	2252492.14
	н465	564893.11	2252494.27
	н466	564897.05	2252496.76
	н338	564903.56	2252500.52



Проект межевания территории населенного пункта - поселок Тракторный, Добрянский городской округ, Пермский край, в границах кадастрового квартала 59:18:1400101

Название участка	Название межевого знака	X, м	Y, м
	н222	564860.10	2252637.00
	н604	564836.57	2252637.00
	н224	564837.80	2252611.20
	н223	564859.97	2252618.88

Участок: 3У35 Площадь кв.м.: 43311

Название участка	Название межевого знака	X, м	Y, м
	н497	564985.85	2252020.42
	н605	564973.10	2252014.70
	н606	564961.50	2252033.30
	н607	564956.10	2252038.70
	н608	564921.40	2252060.60
	н609	564956.20	2252074.50
	н610	564943.50	2252113.20
	н611	564913.54	2252116.90
	н612	564913.55	2252116.90
	н613	564917.76	2252119.22
	н614	564914.81	2252126.07
	н615	564887.83	2252139.96
	н616	564877.08	2252154.30
	н617	564874.38	2252158.12
	н618	564869.27	2252165.01
	н619	564846.17	2252148.78
	н620	564781.00	2252108.95
	н621	564776.30	2252114.80
	н577	564774.53	2252117.01
	н578	564776.15	2252118.04
	н622	564785.32	2252123.98
	н623	564787.28	2252124.76
	н624	564816.59	2252143.56
	н625	564818.24	2252141.51
	н626	564831.14	2252149.53
	н627	564834.11	2252151.63
	н628	564844.97	2252158.44
	н629	564847.15	2252159.64
	н170	564854.91	2252164.42
	н171	564883.97	2252182.71
	н630	564907.81	2252196.55
	н631	564899.92	2252216.67
	н632	564915.49	2252226.48
	н633	564925.89	2252233.16
	н136	564933.10	2252238.00
	н137	564947.68	2252246.49
	н121	564960.10	2252253.79
	н634	564973.33	2252260.97
	н635	564986.82	2252267.98
	н636	564990.93	2252262.49
	н637	565008.02	2252271.93
	н638	565017.63	2252277.44
	н639	565013.97	2252282.91
	н590	565039.37	2252298.25
	н591	565043.54	2252295.91
	н640	565050.22	2252300.48
	н641	565059.97	2252307.27
	н642	565070.48	2252314.50
	н643	565077.16	2252319.38
	н644	565080.01	2252321.43
	н115	565089.34	2252327.91
	н116	565095.53	2252332.53
	н117	565097.93	2252334.30
	н78	565114.38	2252345.91

:3У35



Проект межевания территории населенного пункта - поселок Тракторный, Добрянский городской округ, Пермский край, в границах кадастрового квартала 59:18:1400101

Название участка	Название межевого знака	X, м	Y, м
	н79	565119.91	2252349.83
	н80	565129.81	2252356.85
	н81	565128.08	2252359.70
	н82	565136.51	2252365.02
	н83	565137.92	2252368.83
	н84	565137.51	2252378.44
	н85	565134.38	2252388.55
	н86	565130.41	2252401.06
	н87	565125.47	2252417.03
	н355	565116.57	2252432.22
	н356	565106.06	2252449.98
	н357	565085.97	2252449.64
	н358	565081.18	2252447.56
	н140	565078.88	2252446.63
	н141	565060.87	2252438.72
	н142	565048.01	2252432.98
	н150	565038.78	2252428.80
	н151	565020.16	2252419.53
	н645	565018.84	2252421.74
	н646	565005.09	2252413.98
	н647	565004.35	2252413.56
	н648	565005.71	2252411.11
	н649	564989.03	2252401.91
	н650	564978.51	2252396.08
	н651	564974.29	2252393.61
	н652	564966.97	2252389.61
	н653	564974.76	2252375.59
	н654	564976.11	2252373.21
	н655	564980.23	2252366.13
	н585	564988.49	2252351.68
	н586	564990.84	2252348.04
	н587	564997.84	2252353.98
	н656	564975.11	2252334.67
	н657	564975.13	2252334.21
	н658	564968.42	2252329.13
	н659	564965.30	2252326.52
	н660	564952.17	2252315.13
	н661	564940.29	2252305.87
	н124	564928.08	2252296.48
	н125	564913.94	2252287.74
	н126	564900.96	2252279.88
	н662	564892.26	2252274.61
	н663	564882.59	2252268.86
	н664	564872.50	2252262.92
	н665	564879.07	2252251.21
	н666	564877.00	2252250.31
	н667	564879.99	2252244.55
	н668	564882.21	2252245.46
	н669	564889.71	2252233.89
	н198	564884.20	2252231.02
	н199	564875.78	2252244.21
	н200	564872.54	2252249.32
	н201	564870.91	2252251.92
	н202	564859.67	2252269.59
	н187	564857.57	2252272.91
	н188	564849.73	2252268.15
	н189	564836.07	2252259.56
	н209	564833.66	2252263.11
	н562	564831.75	2252266.53
	н563	564840.36	2252270.81



Проект межевания территории населенного пункта - поселок Тракторный, Добрянский городской округ, Пермский край, в границах кадастрового квартала 59:18:1400101

Название участка	Название межевого знака	X, м	Y, м
	н564	564849.95	2252276.59
	н565	564858.97	2252282.08
	н253	564868.28	2252287.67
	н254	564882.28	2252296.10
	н255	564877.16	2252308.28
	н256	564875.74	2252311.36
	н257	564872.67	2252318.56
	н258	564872.43	2252319.12
	н259	564876.65	2252321.10
	н260	564871.77	2252333.30
	н245	564849.85	2252321.74
	н560	564837.80	2252315.01
	н561	564826.17	2252308.57
	н262	564810.14	2252299.72
	н263	564801.96	2252303.52
	н264	564798.56	2252305.32
	н265	564796.14	2252306.18
	н535	564793.74	2252308.56
	н536	564791.64	2252309.01
	н537	564780.56	2252318.20
	н538	564777.48	2252321.93
	н539	564782.89	2252327.52
	н540	564777.96	2252335.05
	н541	564776.05	2252337.82
	н542	564766.08	2252352.13
	н543	564758.02	2252349.97
	н544	564751.52	2252347.35
	н545	564746.05	2252343.07
	н546	564743.61	2252340.44
	н547	564741.91	2252337.77
	н548	564734.10	2252324.62
	н549	564732.40	2252322.46
	н670	564721.44	2252310.04
	н671	564718.20	2252303.25
	н672	564716.56	2252292.66
	н673	564711.88	2252286.61
	н580	564675.38	2252258.05
	н581	564669.32	2252253.43
	н674	564656.94	2252270.07
	н675	564687.90	2252294.20
	н676	564700.32	2252311.07
	н677	564697.21	2252324.99
	н678	564711.34	2252331.36
	н679	564715.04	2252335.34
	н680	564717.07	2252339.59
	н681	564718.14	2252352.81
	н682	564718.31	2252367.52
	н683	564719.03	2252369.19
	н684	564723.36	2252376.09
	н685	564723.40	2252376.10
	н686	564738.80	2252363.50
	н687	564761.34	2252462.69
	н688	564761.57	2252462.19
	н689	564763.11	2252456.70
	н690	564768.59	2252441.48
	н691	564779.72	2252446.84
	н692	564784.71	2252449.79
	н693	564787.46	2252451.69
	н694	564792.91	2252454.94
	н55	564796.98	2252457.36



Проект межевания территории населенного пункта - поселок Тракторный, Добрянский городской округ, Пермский край, в границах кадастрового квартала 59:18:1400101

Название участка	Название межевого знака	X, м	Y, м
	н56	564801.25	2252459.89
	н57	564805.06	2252462.54
	н75	564812.70	2252466.80
	н76	564823.85	2252473.21
	н77	564826.58	2252474.78
	н16	564828.69	2252475.92
	н17	564842.68	2252488.14
	н425	564862.84	2252512.23
	н426	564872.40	2252518.06
	н427	564882.01	2252524.13
	н428	564884.74	2252528.58
	н429	564891.66	2252532.42
	н430	564895.40	2252534.51
	н431	564910.00	2252542.84
	н481	564922.18	2252549.66
	н482	564926.14	2252549.82
	н483	564942.84	2252555.94
	н484	564953.71	2252560.03
	н485	564979.94	2252570.23
	н486	564977.30	2252579.13
	н487	564973.88	2252590.40
	н488	564934.93	2252594.03
	н489	564923.02	2252596.22
	н490	564919.21	2252596.27
	н491	564916.93	2252597.17
	н695	564916.11	2252597.50
	н696	564905.43	2252598.10
	н697	564889.52	2252597.00
	н698	564875.82	2252594.52
	н699	564862.91	2252591.98
	н700	564859.46	2252591.12
	н701	564856.55	2252588.15
	н702	564851.29	2252586.98
	н703	564853.00	2252583.90
	н704	564850.00	2252589.30
	н705	564839.40	2252608.30
	н706	564838.26	2252610.36
	н707	564837.81	2252611.17
	н225	564837.82	2252611.17
	н226	564840.81	2252605.84
	н227	564843.97	2252603.27
	н228	564851.67	2252601.39
	н229	564863.25	2252602.30
	н230	564874.68	2252603.42
	н231	564882.26	2252604.03
	н232	564890.12	2252604.66
	н233	564894.09	2252605.10
	н104	564898.46	2252605.43
	н105	564907.16	2252605.23
	н106	564919.44	2252605.39
	н107	564931.80	2252605.55
	н108	564944.18	2252605.69
	н109	564947.32	2252605.22
	н110	564955.80	2252605.54
	н111	564960.67	2252606.63
	н112	564961.71	2252607.15
	н113	564961.05	2252612.43
	н114	564960.72	2252614.32
	н94	564959.42	2252623.26
	н553	564968.62	2252619.56



Проект межевания территории населенного пункта - поселок Тракторный, Добрянский городской округ, Пермский край, в границах кадастрового квартала 59:18:1400101

Название участка	Название межевого знака	X, м	Y, м
	н554	564968.61	2252619.56
	н555	564967.21	2252604.68
	н556	564980.80	2252599.97
	н557	564996.26	2252589.67
	н558	565063.92	2252582.50
	н559	565130.48	2252580.94
	н550	565133.51	2252590.40
	н708	565142.30	2252589.70
	н709	565162.80	2252588.00
	н710	565164.60	2252587.80
	н711	565165.60	2252587.70
	н712	565166.80	2252587.60
	н512	565170.60	2252587.30
	н513	565170.25	2252587.00
	н514	565150.19	2252494.05
	н35	565152.95	2252478.73
	н36	565155.56	2252465.37
	н11	565158.78	2252448.46
	н12	565164.77	2252419.74
	н13	565165.49	2252415.82
	н14	565165.92	2252414.69
	н596	565158.50	2252412.51
	н597	565161.90	2252398.12
	н598	565171.91	2252371.97
	н713	565194.52	2252314.41
	н714	565194.50	2252314.40
	н715	565193.80	2252316.20
	н716	565193.61	2252316.15
	н717	565196.49	2252309.30
	н718	565195.70	2252308.90
	н719	565192.10	2252307.10
	н720	565190.20	2252306.20
	н721	565171.00	2252296.70
	н722	565169.88	2252296.19
	н723	565173.99	2252298.71
	н724	565155.78	2252339.12
	н725	565148.01	2252356.40
	н726	565137.40	2252350.78
	н727	565132.79	2252348.52
	н728	565112.09	2252333.89
	н729	565106.37	2252329.44
	н730	565103.51	2252327.29
	н731	565094.04	2252320.48
	н732	565085.35	2252314.59
	н733	565070.39	2252305.09
	н734	565065.73	2252301.08
	н735	565062.90	2252295.34
	н180	565054.20	2252289.30
	н181	565045.46	2252283.60
	н182	565037.41	2252278.61
	н736	565029.26	2252274.72
	н737	565019.50	2252268.47
	н738	565019.96	2252267.62
	н739	564996.14	2252251.19
	н740	564995.56	2252252.47
	н741	564953.50	2252231.13
	н455	564961.71	2252216.59
	н456	564933.39	2252203.74
	н457	564929.17	2252201.23
	н478	564906.52	2252187.97



Проект межевания территории населенного пункта - поселок Тракторный, Добрянский городской округ, Пермский край, в границах кадастрового квартала 59:18:1400101

Название участка	Название межевого знака	X, м	Y, м
	н479	564900.54	2252184.49
	н480	564889.60	2252177.90
	н475	564880.73	2252172.50
	н476	564888.71	2252160.02
	н477	564895.01	2252149.93
	н48	564919.66	2252135.55
	н49	564922.76	2252129.89
	н50	564955.03	2252116.90
	н37	564965.24	2252097.21
	н500	564977.76	2252065.37
	н501	564960.36	2252054.67
	н305	565098.05	2252471.50
	н306	565098.96	2252475.14
	н307	565096.26	2252476.52
	н308	565094.80	2252472.78
	н742	564913.43	2252354.51
	н743	564898.89	2252345.69
	н744	564882.34	2252335.88
	н745	564890.09	2252324.42
	н746	564895.97	2252315.58
	н747	564907.71	2252297.10
	н748	564918.27	2252303.92
	н749	564936.07	2252315.33
	н750	564950.48	2252324.68
	н751	564957.64	2252329.73
	н752	564956.71	2252335.13
	н753	564956.32	2252340.40
	н754	564963.85	2252345.81
	н755	564972.43	2252351.84
	н756	564973.16	2252350.89
	н757	564977.14	2252353.95
	н758	564976.49	2252354.80
	н759	564978.44	2252356.19
	н760	564970.43	2252370.88
	н761	564962.79	2252385.11
	н762	564954.94	2252380.42
	н763	564952.60	2252379.00
	н764	564945.78	2252374.83
	н765	564936.98	2252369.13
	н766	564929.23	2252364.26
	н767	564920.47	2252358.86
	н768	564773.36	2252353.83
	н769	564778.59	2252345.93
	н770	564784.84	2252335.69
	н771	564791.50	2252325.46
	н772	564801.13	2252316.01
	н773	564809.22	2252316.37
	н774	564823.85	2252324.36
	н775	564835.87	2252330.88
	н776	564838.15	2252331.70
	н777	564840.08	2252333.15
	н383	564840.32	2252333.48
	н384	564859.56	2252345.38
	н385	564874.07	2252354.41
	н386	564884.62	2252361.01
	н341	564889.95	2252362.54
	н342	564905.01	2252372.03
	н343	564911.82	2252376.49
	н344	564916.60	2252379.46
	н345	564921.62	2252382.60





Проект межевания территории населенного пункта - поселок Тракторный, Добрянский городской округ, Пермский край, в границах кадастрового квартала 59:18:1400101

Название участка	Название межевого знака	X, м	Y, м
	н778	564946.41	2252397.01
	н779	564950.21	2252399.32
	н780	564963.98	2252407.78
	н781	564962.24	2252418.06
	н782	564967.52	2252418.96
	н783	564968.80	2252414.63
	н603	564985.93	2252423.31
	н329	565022.42	2252441.31
	н330	565032.81	2252446.88
	н309	565036.85	2252449.15
	н784	565041.37	2252451.44
	н785	565040.47	2252453.20
	н786	565053.31	2252460.09
	н787	565053.03	2252460.81
	н788	565070.64	2252470.69
	н521	565087.28	2252479.94
	н520	565113.03	2252480.14
	н519	565116.76	2252507.32
	н518	565121.74	2252537.53
	н517	565128.67	2252571.46
	н516	565083.18	2252575.02
	н515	565026.69	2252575.78
	н789	565016.21	2252575.33
	н790	565008.07	2252571.02
	н791	565000.95	2252567.14
	н792	564987.58	2252559.74
	н508	564964.55	2252547.48
	н448	564949.40	2252539.40
	н449	564931.55	2252529.41
	н337	564930.10	2252517.37
	н338	564903.56	2252500.52
	н474	564895.41	2252507.49
	н467	564885.78	2252519.82
	н468	564863.95	2252506.04
	н469	564859.85	2252501.19
	н470	564869.12	2252488.93
	н365	564868.88	2252481.90
	н366	564860.46	2252476.60
	н367	564851.62	2252470.59
	н371	564825.89	2252453.35
	н408	564804.31	2252439.22
	н409	564790.19	2252430.68
	н416	564776.64	2252422.79
	н417	564772.77	2252420.47
	н793	564770.58	2252419.07
	н794	564761.56	2252413.89
	н795	564757.37	2252411.41
	н796	564754.77	2252409.62
	н797	564751.11	2252404.50
	н798	564753.97	2252379.46
	н799	564756.93	2252374.64
	н800	564759.09	2252371.88
	н801	564761.14	2252369.36
	н802	564767.09	2252361.74

Участок: :44 Площадь кв. м.: 973

Название участка	Название межевого знака	X, м	Y, м
:44	н765	564936.98	2252369.13
	н803	564946.08	2252355.96
	н804	564954.05	2252343.94
	н805	564955.70	2252341.65



Проект межевания территории населенного пункта - поселок Тракторный, Добрянский городской округ, Пермский край, в границах кадастрового квартала 59:18:1400101

Название участка	Название межевого знака	X, м	Y, м
	н753	564956.32	2252340.40
	н754	564963.85	2252345.81
	н755	564972.43	2252351.84
	н756	564973.16	2252350.89
	н757	564977.14	2252353.95
	н758	564976.49	2252354.80
	н759	564978.44	2252356.19
	н760	564970.43	2252370.88
	н761	564962.79	2252385.11
	н762	564954.94	2252380.42
	н763	564952.60	2252379.00
	н764	564945.78	2252374.83

Участок::52 Площадь кв.м.:2469

Название участка	Название межевого знака	X, м	Y, м
:52	н806	565022.91	2252507.30
	н807	565032.88	2252512.32
	н523	565043.55	2252517.44
	н524	565054.94	2252525.30
	н525	565045.15	2252542.68
	н526	565043.24	2252546.04
	н527	565041.26	2252549.67
	н528	565039.12	2252553.29
	н529	565033.40	2252563.74
	н530	565029.23	2252570.93
	н515	565026.69	2252575.78
	н789	565016.21	2252575.33
	н790	565008.07	2252571.02
	н791	565000.95	2252567.14
	н792	564987.58	2252559.74
	н808	564994.11	2252549.88
	н809	565001.93	2252538.22
	н810	565010.35	2252525.82
н811	565018.97	2252513.58	

Участок::54 Площадь кв.м.:915

Название участка	Название межевого знака	X, м	Y, м
:54	н702	564851.29	2252586.98
	н703	564853.00	2252583.90
	н437	564840.90	2252545.60
	н444	564840.96	2252545.78
	н443	564844.15	2252541.31
	н436	564847.20	2252537.48
	н435	564850.28	2252539.96
	н434	564856.46	2252545.72
	н433	564866.17	2252554.83
	н432	564878.84	2252566.24
	н812	564873.12	2252571.84
	н813	564866.86	2252577.69
	н701	564856.55	2252588.15

Участок::60 Площадь кв.м.:1956

Название участка	Название межевого знака	X, м	Y, м
:60	н768	564773.36	2252353.83
	н379	564802.91	2252375.71
	н424	564796.65	2252384.66
	н423	564788.88	2252395.90
	н422	564782.45	2252405.75
	н421	564782.81	2252405.97
	н420	564780.03	2252410.49
	н419	564775.09	2252416.94
	н418	564773.07	2252420.15
н417	564772.77	2252420.47	



Проект межевания территории населенного пункта - поселок Тракторный, Добрянский городской округ, Пермский край, в границах кадастрового квартала 59:18:1400101

Название участка	Название межевого знака	X, м	Y, м
	н793	564770.58	2252419.07
	н794	564761.56	2252413.89
	н795	564757.37	2252411.41
	н796	564754.77	2252409.62
	н797	564751.11	2252404.50
	н798	564753.97	2252379.46
	н799	564756.93	2252374.64
	н800	564759.09	2252371.88
	н801	564761.14	2252369.36
	н802	564767.09	2252361.74

Участок::64 Площадь кв.м.:2530

Название участка	Название межевого знака	X, м	Y, м
:64	н814	565092.96	2252267.91
	н815	565093.09	2252267.99
	н816	565093.11	2252267.95
	н817	565120.18	2252281.27
	н818	565142.72	2252289.26
	н819	565122.93	2252318.09
	н728	565112.09	2252333.89
	н729	565106.37	2252329.44
	н730	565103.51	2252327.29
	н731	565094.04	2252320.48
	н732	565085.35	2252314.59
	н733	565070.39	2252305.09
	н734	565065.73	2252301.08
	н735	565062.90	2252295.34
	н820	565076.94	2252292.80
	н821	565082.15	2252289.99
	н822	565087.51	2252279.37
	н823	565092.68	2252268.36

Участок::79 Площадь кв.м.:1962

Название участка	Название межевого знака	X, м	Y, м
:79	н625	564818.24	2252141.51
	н624	564816.59	2252143.56
	н824	564810.35	2252153.93
	н825	564804.04	2252164.09
	н238	564794.38	2252179.40
	н239	564807.28	2252187.71
	н204	564809.66	2252189.35
	н205	564819.34	2252195.66
	н206	564821.67	2252197.36
	н207	564823.79	2252198.63
	н208	564826.96	2252200.63
	н162	564831.50	2252202.95
	н163	564834.41	2252197.65
	н164	564837.56	2252192.57
	н165	564840.96	2252187.11
	н166	564841.55	2252186.15
	н167	564844.16	2252181.94
	н168	564846.40	2252178.34
	н169	564849.54	2252173.02
	н170	564854.91	2252164.42
	н629	564847.15	2252159.64
	н628	564844.97	2252158.44
	н627	564834.11	2252151.63
	н626	564831.14	2252149.53
	н238	564794.38	2252179.40
	н824	564810.35	2252153.93
	н825	564804.04	2252164.09

Участок::81 Площадь кв.м.:811



Проект межевания территории населенного пункта - поселок Тракторный, Добрянский городской округ, Пермский край, в границах кадастрового квартала 59:18:1400101

Название участка	Название межевого знака	X, м	Y, м
:81	н175	565075.24	2252257.19
	н814	565092.96	2252267.91
	н823	565092.68	2252268.36
	н822	565087.51	2252279.37
	н821	565082.15	2252289.99
	н820	565076.94	2252292.80
	н735	565062.90	2252295.34
	н180	565054.20	2252289.30
	н179	565059.31	2252281.20
	н178	565061.68	2252277.44
	н177	565069.70	2252265.36
н176	565075.19	2252257.25	

Участок::83Площадь кв.м.:990

Название участка	Название межевого знака	X, м	Y, м
:83	н779	564950.21	2252399.32
	н780	564963.98	2252407.78
	н781	564962.24	2252418.06
	н782	564967.52	2252418.96
	н783	564968.80	2252414.63
	н603	564985.93	2252423.31
	н602	564975.08	2252443.65
	н395	564970.94	2252441.65
	н394	564958.80	2252434.22
	н393	564946.38	2252426.75
	н392	564937.66	2252421.27
	н826	564942.52	2252412.60

Участок::87Площадь кв.м.:1679

Название участка	Название межевого знака	X, м	Y, м
:87	н635	564986.82	2252267.98
	н827	564953.35	2252313.81
	н660	564952.17	2252315.13
	н661	564940.29	2252305.87
	н124	564928.08	2252296.48
	н123	564940.75	2252280.22
	н122	564949.69	2252268.18
	н121	564960.10	2252253.79
н634	564973.33	2252260.97	

Участок::99Площадь кв.м.:2144

Название участка	Название межевого знака	X, м	Y, м
:99	н383	564840.32	2252333.48
	н382	564830.93	2252344.42
	н381	564822.12	2252354.40
	н380	564814.64	2252362.85
	н379	564802.91	2252375.71
	н768	564773.36	2252353.83
	н769	564778.59	2252345.93
	н770	564784.84	2252335.69
	н771	564791.50	2252325.46
	н772	564801.13	2252316.01
	н773	564809.22	2252316.37
	н774	564823.85	2252324.36
	н775	564835.87	2252330.88
	н776	564838.15	2252331.70
н777	564840.08	2252333.15	

Участок::102Площадь кв.м.:1844

Название участка	Название межевого знака	X, м	Y, м
:102	н641	565059.97	2252307.27
	н642	565070.48	2252314.50
	н643	565077.16	2252319.38
	н644	565080.01	2252321.43



Проект межевания территории населенного пункта - поселок Тракторный, Добрянский городской округ, Пермский край, в границах кадастрового квартала 59:18:1400101

Название участка	Название межевого знака	X, м	Y, м
	н115	565089.34	2252327.91
	н120	565076.91	2252343.16
	н119	565069.75	2252351.93
	н118	565054.95	2252370.52
	н828	565042.42	2252361.02
	н829	565041.15	2252360.05
	н830	565028.41	2252350.76
	н831	565043.34	2252331.32
	н832	565051.58	2252319.65
	н833	565054.84	2252314.83

Участок::103Площадь кв.м.:3454

Название участка	Название межевого знака	X, м	Y, м
:103	н44	564993.75	2252160.33
	н834	564992.06	2252163.60
	н835	565013.12	2252175.77
	н575	565030.49	2252186.22
	н576	565021.19	2252201.63
	н836	565013.44	2252216.76
	н837	564998.50	2252245.95
	н739	564996.14	2252251.19
	н740	564995.56	2252252.47
	н741	564953.50	2252231.13
	н455	564961.71	2252216.59
	н454	564971.47	2252199.60
	н453	564980.19	2252184.18
	н45	564986.75	2252173.86

Участок::107Площадь кв.м.:1277

Название участка	Название межевого знака	X, м	Y, м
:107	н54	564772.71	2252498.94
	н838	564772.66	2252498.92
	н839	564758.52	2252493.74
	н840	564758.52	2252493.71
	н841	564758.50	2252493.70
	н842	564759.40	2252484.04
	н687	564761.34	2252462.69
	н688	564761.57	2252462.19
	н689	564763.11	2252456.70
	н690	564768.59	2252441.48
	н691	564779.72	2252446.84
	н692	564784.71	2252449.79
	н693	564787.46	2252451.69
	н694	564792.91	2252454.94
н55	564796.98	2252457.36	

Участок::113Площадь кв.м.:1870

Название участка	Название межевого знака	X, м	Y, м
:113	н502	564992.97	2252491.63
	н317	565009.76	2252500.41
	н843	565016.54	2252504.13
	н806	565022.91	2252507.30
	н811	565018.97	2252513.58
	н810	565010.35	2252525.82
	н809	565001.93	2252538.22
	н808	564994.11	2252549.88
	н792	564987.58	2252559.74
	н508	564964.55	2252547.48
	н507	564970.52	2252536.26
	н506	564976.39	2252525.19
	н505	564982.60	2252512.11
	н504	564990.15	2252496.61
	н503	564992.72	2252492.02



Участок::114Площадь кв.м.:1807

Название участка	Название межевого знака	X, м	Y, м
:114	н345	564921.62	2252382.60
	н778	564946.41	2252397.01
	н779	564950.21	2252399.32
	н826	564942.52	2252412.60
	н392	564937.66	2252421.27
	н398	564929.73	2252432.90
	н397	564923.34	2252442.81
	н460	564921.08	2252446.15
	н359	564907.49	2252438.16
	н348	564893.88	2252429.84
	н347	564901.24	2252417.33
	н346	564910.17	2252402.24

Участок::117Площадь кв.м.:1281

Название участка	Название межевого знака	X, м	Y, м
:117	н751	564957.64	2252329.73
	н752	564956.71	2252335.13
	н753	564956.32	2252340.40
	н805	564955.70	2252341.65
	н804	564954.05	2252343.94
	н803	564946.08	2252355.96
	н765	564936.98	2252369.13
	н766	564929.23	2252364.26
	н767	564920.47	2252358.86
	н742	564913.43	2252354.51
	н844	564922.09	2252340.18
	н845	564925.38	2252334.50
	н749	564936.07	2252315.33
	н750	564950.48	2252324.68

Участок::126Площадь кв.м.:1970

Название участка	Название межевого знака	X, м	Y, м
:126	н624	564816.59	2252143.56
	н824	564810.35	2252153.93
	н238	564794.38	2252179.40
	н237	564783.30	2252171.56
	н236	564772.88	2252164.44
	н235	564761.20	2252156.66
	н234	564755.27	2252152.48
	н579	564773.32	2252122.41
	н578	564776.15	2252118.04
	н622	564785.32	2252123.98
н623	564787.28	2252124.76	

Участок::206Площадь кв.м.:1600

Название участка	Название межевого знака	X, м	Y, м
:206	н749	564936.07	2252315.33
	н845	564925.38	2252334.50
	н844	564922.09	2252340.18
	н742	564913.43	2252354.51
	н743	564898.89	2252345.69
	н744	564882.34	2252335.88
	н745	564890.09	2252324.42
	н746	564895.97	2252315.58
	н747	564907.71	2252297.10
	н748	564918.27	2252303.92

Участок::271Площадь кв.м.:1508

Название участка	Название межевого знака	X, м	Y, м
:271	н846	564913.51	2252116.88
	н611	564913.54	2252116.90
	н612	564913.55	2252116.90
	н613	564917.76	2252119.22



Проект межевания территории населенного пункта - поселок Тракторный, Добрянский городской округ, Пермский край, в границах кадастрового квартала 59:18:1400101

Название участка	Название межевого знака	X, м	Y, м
	н614	564914.81	2252126.07
	н615	564887.83	2252139.96
	н616	564877.08	2252154.30
	н617	564874.38	2252158.12
	н618	564869.27	2252165.01
	н619	564846.17	2252148.78
	н847	564854.89	2252136.48
	н848	564863.00	2252125.00
	н849	564870.81	2252123.54
	н850	564881.20	2252121.59
	н851	564881.22	2252121.60
	н852	564896.10	2252119.00
	н853	564907.70	2252117.60

Участок::272 Площадь кв.м.:1282

Название участка	Название межевого знака	X, м	Y, м
:272	н171	564883.97	2252182.71
	н630	564907.81	2252196.55
	н631	564899.92	2252216.67
	н669	564889.71	2252233.89
	н198	564884.20	2252231.02
	н197	564873.10	2252224.16
	н157	564861.37	2252217.09
	н156	564866.84	2252209.12
н155	564874.74	2252197.04	

Участок::279 Площадь кв.м.:2158

Название участка	Название межевого знака	X, м	Y, м
:279	н41	565002.93	2252115.42
	н69	565025.21	2252125.61
	н572	565028.90	2252127.10
	н573	565030.07	2252147.54
	н574	565032.21	2252180.42
	н575	565030.49	2252186.22
	н835	565013.12	2252175.77
	н834	564992.06	2252163.60
	н44	564993.75	2252160.33
	н43	564980.85	2252153.39
	н42	564994.77	2252128.91

Участок::286 Площадь кв.м.:1370

Название участка	Название межевого знака	X, м	Y, м
:286	н854	564672.86	2252330.96
	н855	564672.99	2252331.00
	н856	564691.65	2252331.19
	н857	564692.22	2252331.15
	н858	564694.45	2252331.26
	н859	564695.80	2252331.30
	н677	564697.21	2252324.99
	н678	564711.34	2252331.36
	н679	564715.04	2252335.34
	н680	564717.07	2252339.59
	н681	564718.14	2252352.81
	н682	564718.31	2252367.52
	н683	564719.03	2252369.19
	н860	564667.45	2252348.91

Участок::319 Площадь кв.м.:1556

Название участка	Название межевого знака	X, м	Y, м
:319	н299	564729.10	2252255.50
	н861	564722.94	2252267.74
	н862	564721.24	2252270.61
	н863	564719.46	2252273.67
	н864	564715.66	2252279.73



Проект межевания территории населенного пункта - поселок Тракторный, Добрянский городской округ, Пермский край, в границах кадастрового квартала 59:18:1400101

Название участка	Название межевого знака	X, м	Y, м
	н673	564711.88	2252286.61
	н580	564675.38	2252258.05
	н304	564696.12	2252230.21
	н303	564702.60	2252235.51
	н302	564709.71	2252239.85
	н301	564715.87	2252244.15
	н300	564728.81	2252255.40

Участок::330Площадь кв.м.:2801

Название участка	Название межевого знака	X, м	Y, м
:330	н317	565009.76	2252500.41
	н316	565014.32	2252492.87
	н315	565017.44	2252487.64
	н314	565021.56	2252480.37
	н313	565021.19	2252480.16
	н312	565024.81	2252473.22
	н311	565029.58	2252463.32
	н310	565033.99	2252454.53
	н309	565036.85	2252449.15
	н784	565041.37	2252451.44
	н785	565040.47	2252453.20
	н786	565053.31	2252460.09
	н787	565053.03	2252460.81
	н788	565070.64	2252470.69
	н521	565087.28	2252479.94
	н522	565063.27	2252507.38
	н523	565043.55	2252517.44
	н807	565032.88	2252512.32
н806	565022.91	2252507.30	
н843	565016.54	2252504.13	

Участок::332Площадь кв.м.:1693

Название участка	Название межевого знака	X, м	Y, м
:332	н701	564856.55	2252588.15
	н813	564866.86	2252577.69
	н812	564873.12	2252571.84
	н432	564878.84	2252566.24
	н496	564894.87	2252554.20
	н495	564895.48	2252554.97
	н494	564898.18	2252557.91
	н493	564906.33	2252565.82
	н492	564918.97	2252572.78
	н491	564916.93	2252597.17
	н695	564916.11	2252597.50
	н696	564905.43	2252598.10
	н697	564889.52	2252597.00
	н698	564875.82	2252594.52
	н699	564862.91	2252591.98
н700	564859.46	2252591.12	

Участок::334Площадь кв.м.:1970

Название участка	Название межевого знака	X, м	Y, м
:334	н136	564933.10	2252238.00
	н135	564925.85	2252248.18
	н134	564917.89	2252257.94
	н133	564912.83	2252264.60
	н132	564913.44	2252264.99
	н131	564909.97	2252269.26
	н130	564908.44	2252270.89
	н129	564907.29	2252272.63
	н128	564904.15	2252276.74
	н127	564903.25	2252276.07
н126	564900.96	2252279.88	





Проект межевания территории населенного пункта - поселок Тракторный, Добрянский городской округ, Пермский край, в границах кадастрового квартала 59:18:1400101

Название участка	Название межевого знака	X, м	Y, м
	н662	564892.26	2252274.61
	н663	564882.59	2252268.86
	н664	564872.50	2252262.92
	н665	564879.07	2252251.21
	н666	564877.00	2252250.31
	н667	564879.99	2252244.55
	н668	564882.21	2252245.46
	н669	564889.71	2252233.89
	н631	564899.92	2252216.67
	н632	564915.49	2252226.48
	н633	564925.89	2252233.16

Участок: :446 Площадь кв.м.: 2003

Название участка	Название межевого знака	X, м	Y, м
:446	н280	564749.11	2252260.09
	н279	564754.85	2252263.15
	н278	564760.94	2252266.82
	н277	564767.45	2252269.93
	н549	564732.40	2252322.46
	н670	564721.44	2252310.04
	н671	564718.20	2252303.25
	н672	564716.56	2252292.66
	н673	564711.88	2252286.61
	н864	564715.66	2252279.73
	н863	564719.46	2252273.67
	н862	564721.24	2252270.61
	н861	564722.94	2252267.74
	н299	564729.10	2252255.50
	н298	564732.13	2252256.26
	н297	564740.79	2252256.45
н296	564747.98	2252259.74	

Участок: :453 Площадь кв.м.: 1003

Название участка	Название межевого знака	X, м	Y, м
:453	н828	565042.42	2252361.02
	н149	565054.26	2252369.99
	н154	565042.61	2252384.17
	н153	565036.22	2252392.05
	н152	565029.17	2252403.17
	н151	565020.16	2252419.53
	н645	565018.84	2252421.74
	н646	565005.09	2252413.98
	н865	565008.72	2252407.10
	н866	565007.50	2252406.43
	н867	565019.26	2252384.77
	н868	565022.08	2252386.58
н869	565024.18	2252385.44	

Участок: :454 Площадь кв.м.: 1476

Название участка	Название межевого знака	X, м	Y, м
:454	н594	565012.26	2252339.15
	н870	565023.34	2252347.17
	н871	565012.81	2252363.97
	н872	565002.94	2252379.74
	н649	564989.03	2252401.91
	н650	564978.51	2252396.08
	н651	564974.29	2252393.61
	н652	564966.97	2252389.61
	н653	564974.76	2252375.59
	н654	564976.11	2252373.21
	н655	564980.23	2252366.13
	н585	564988.49	2252351.68
	н584	564997.79	2252355.65



Проект межевания территории населенного пункта - поселок Тракторный, Добрянский городской округ, Пермский край, в границах кадастрового квартала 59:18:1400101

Название участка	Название межевого знака	X, м	Y, м
	н595	564999.83	2252355.12

Участок: :455 Площадь кв.м.: 1272

Название участка	Название межевого знака	X, м	Y, м
:455	н870	565023.34	2252347.17
	н830	565028.41	2252350.76
	н829	565041.15	2252360.05
	н828	565042.42	2252361.02
	н869	565024.18	2252385.44
	н868	565022.08	2252386.58
	н867	565019.26	2252384.77
	н866	565007.50	2252406.43
	н865	565008.72	2252407.10
	н646	565005.09	2252413.98
	н647	565004.35	2252413.56
	н648	565005.71	2252411.11
	н649	564989.03	2252401.91
	н872	565002.94	2252379.74
н871	565012.81	2252363.97	

Участок: :459 Площадь кв.м.: 1087

Название участка	Название межевого знака	X, м	Y, м
:459	н591	565043.54	2252295.91
	н640	565050.22	2252300.48
	н641	565059.97	2252307.27
	н833	565054.84	2252314.83
	н832	565051.58	2252319.65
	н831	565043.34	2252331.32
	н830	565028.41	2252350.76
	н870	565023.34	2252347.17
	н594	565012.26	2252339.15
	н593	565022.92	2252324.47
	н592	565033.59	2252309.73



#### 4. ОПИСАНИЕ МЕСТОПОЛОЖЕНИЯ ГРАНИЦ ТЕРРИТОРИИ ПРОЕКТИРОВАНИЯ

Обозначение характерных точек границ	Координаты, м		н51	565194.50	2252314.40
	X	Y			
1	2	3	н52	565194.53	2252314.41
н1	564687.90	2252294.20	н53	565194.54	2252314.37
н2	564656.94	2252270.07	н54	565217.00	2252321.56
н3	564722.14	2252182.18	н55	565216.99	2252321.60
н4	564722.16	2252182.13	н56	565217.00	2252321.60
н5	564722.17	2252182.14	н57	565194.10	2252381.40
н6	564722.20	2252182.10	н58	565180.60	2252419.40
н7	564776.30	2252114.80	н59	565210.00	2252428.00
н8	564781.00	2252108.95	н60	565225.03	2252432.40
н9	564846.17	2252148.78	н61	565220.10	2252448.30
н10	564854.89	2252136.48	н62	565213.10	2252465.00
н11	564863.00	2252125.00	н63	565201.90	2252490.50
н12	564870.81	2252123.54	н64	565174.40	2252554.20
н13	564881.20	2252121.59	н65	565174.40	2252587.00
н14	564881.22	2252121.60	н66	565166.80	2252587.60
н15	564896.10	2252119.00	н67	565165.60	2252587.70
н16	564907.70	2252117.60	н68	565164.60	2252587.80
н17	564913.51	2252116.88	н69	565162.80	2252588.00
н18	564913.54	2252116.90	н70	565142.30	2252589.70
н19	564943.50	2252113.20	н71	565045.70	2252597.40
н20	564956.20	2252074.50	н72	564982.12	2252614.13
н21	564921.40	2252060.60	н73	564959.42	2252623.26
н22	564956.10	2252038.70	н74	564959.36	2252623.63
н23	564961.50	2252033.30	н75	564954.16	2252625.20
н24	564973.10	2252014.70	н76	564943.83	2252627.19
н25	565013.70	2252032.90	н77	564925.57	2252630.71
н26	565030.20	2252045.20	н78	564897.43	2252636.14
н27	565058.90	2252083.00	н79	564887.36	2252638.07
н28	565036.00	2252129.80	н80	564879.10	2252639.70
н29	565038.70	2252178.10	н81	564875.60	2252639.60
н30	565051.50	2252188.50	н82	564865.18	2252637.43
н31	565043.81	2252210.39	н83	564863.10	2252637.01
н32	565044.15	2252210.51	н84	564862.50	2252637.00
н33	565066.30	2252218.40	н85	564860.10	2252637.00
н34	565089.30	2252233.30	н86	564836.57	2252637.00
н35	565074.60	2252256.80	н87	564837.80	2252611.20
н36	565093.09	2252267.99	н88	564837.82	2252611.17
н37	565093.11	2252267.95	н89	564837.81	2252611.17
н38	565120.18	2252281.27	н90	564838.26	2252610.36
н39	565142.72	2252289.26	н91	564839.40	2252608.30
н40	565146.26	2252284.27	н92	564850.00	2252589.30
н41	565160.28	2252291.28	н93	564853.00	2252583.90
н42	565169.68	2252296.09	н94	564840.90	2252545.60
н43	565169.90	2252296.20	н95	564835.70	2252528.60
н44	565171.00	2252296.70	н96	564827.36	2252531.51
н45	565190.20	2252306.20	н97	564820.78	2252533.82
н46	565192.10	2252307.10	н98	564820.77	2252533.81
н47	565195.70	2252308.90	н99	564816.85	2252535.19
н48	565196.49	2252309.30	н100	564800.40	2252524.70
н49	565193.61	2252316.15	н101	564800.39	2252524.69
н50	565193.80	2252316.20	н102	564800.36	2252524.74
			н103	564800.10	2252524.34
			н104	564782.10	2252502.40



Проект межевания территории населенного пункта - поселок Тракторный, Добрянский городской округ, Пермский край, в границах кадастрового квартала 59:18:1400101

н105	564778.19	2252500.95
н106	564772.66	2252498.92
н107	564758.52	2252493.74
н108	564758.52	2252493.71
н109	564758.50	2252493.70
н110	564759.40	2252484.04
н111	564761.34	2252462.69
н112	564738.80	2252363.50
н113	564723.40	2252376.10
н114	564729.70	2252386.20
н115	564731.90	2252390.40
н116	564731.10	2252392.49
н117	564731.11	2252392.49
н118	564730.56	2252393.98
н119	564725.80	2252406.90
н120	564680.80	2252390.10

н121	564662.20	2252382.20
н122	564661.34	2252379.24
н123	564660.78	2252377.40
н124	564659.86	2252370.55
н125	564661.10	2252366.72
н126	564661.60	2252365.10
н127	564666.90	2252348.70
н128	564667.46	2252348.89
н129	564672.86	2252330.96
н130	564672.99	2252331.00
н131	564691.65	2252331.19
н132	564692.22	2252331.15
н133	564694.45	2252331.26
н134	564695.80	2252331.30
н135	564700.32	2252311.07
н1	564687.90	2252294.20



## 5. ОПИСАНИЕ МЕСТОПОЛОЖЕНИЯ КРАСНЫХ ЛИНИЙ

Обозначение характерных точек границ	Координаты, м	
	X	Y
1	2	3
н1	565194.54	2252314.37
н2	565171.91	2252371.97
н3	565161.90	2252398.12
н4	565158.50	2252412.51
н5	565165.92	2252414.69
н6	565165.49	2252415.82
н7	565164.77	2252419.74
н8	565158.78	2252448.46
н9	565155.56	2252465.37
н10	565152.95	2252478.73
-	-	-
н11	565173.99	2252298.71
н12	565155.78	2252339.12
н13	565148.01	2252356.40
н14	565137.40	2252350.78
н15	565132.79	2252348.52
н16	565112.09	2252333.89
н17	565106.37	2252329.44
н18	565103.51	2252327.29
н19	565094.04	2252320.48
н20	565085.35	2252314.59
н21	565070.39	2252305.09
н22	565065.73	2252301.08
н23	565062.90	2252295.34
н24	565054.20	2252289.30
н25	565045.46	2252283.60
н26	565037.41	2252278.61
н27	565029.26	2252274.72
н28	565019.50	2252268.47
н29	565019.96	2252267.62
н30	564996.14	2252251.19
н31	564995.56	2252252.47
н32	564953.50	2252231.13
н33	564961.71	2252216.59
н34	564933.39	2252203.74
н35	564929.16	2252201.45
н36	564929.17	2252201.23
н37	564906.52	2252187.97
н38	564900.54	2252184.49
н39	564889.60	2252177.90
н40	564880.73	2252172.50
н41	564888.71	2252160.02
н42	564895.01	2252149.93
н43	564919.66	2252135.55
н44	564922.76	2252129.89
н45	564955.03	2252116.90
н46	564965.24	2252097.21
н47	564977.76	2252065.37
н48	564960.36	2252054.67
н49	564985.85	2252020.42

-	-	-
н50	564913.55	2252116.90
н51	564917.76	2252119.22
н52	564914.81	2252126.07
н53	564887.83	2252139.96
н54	564877.08	2252154.30
н55	564874.38	2252158.12
н56	564869.27	2252165.01
н57	564846.17	2252148.78
-	-	-
н58	564669.32	2252253.43
н59	564675.38	2252258.05
н60	564711.88	2252286.61
н61	564716.56	2252292.66
н62	564718.20	2252303.25
н63	564721.44	2252310.04
н64	564732.40	2252322.46
н65	564734.10	2252324.62
н66	564741.91	2252337.77
н67	564743.61	2252340.44
н68	564746.05	2252343.07
н69	564751.52	2252347.35
н70	564758.02	2252349.97
н71	564766.08	2252352.13
н72	564776.05	2252337.82
н73	564777.96	2252335.05
н74	564782.89	2252327.52
н75	564777.48	2252321.93
н76	564780.56	2252318.20
н77	564791.64	2252309.01
н78	564793.74	2252308.56
н79	564796.14	2252306.18
н80	564810.14	2252299.72
н81	564826.17	2252308.57
н82	564837.80	2252315.01
н83	564849.85	2252321.74
н84	564871.77	2252333.30
н84	564871.77	2252333.30
н85	564876.65	2252321.10
н86	564872.43	2252319.12
н87	564872.67	2252318.56
н88	564875.74	2252311.36
н89	564877.16	2252308.28
н90	564882.28	2252296.10
н91	564868.28	2252287.67
н92	564858.97	2252282.08
н93	564849.95	2252276.59
н94	564840.36	2252270.81
н95	564831.75	2252266.53
н96	564833.66	2252263.11
н97	564836.07	2252259.56
н98	564849.73	2252268.15
н99	564857.57	2252272.91
н100	564859.67	2252269.59



Проект межевания территории населенного пункта - поселок Тракторный, Добрянский городской округ, Пермский край, в границах кадастрового квартала 59:18:1400101

н101	564870.91	2252251.92
н102	564872.54	2252249.32
н103	564875.78	2252244.21
н104	564884.20	2252231.02
н105	564889.71	2252233.89
н106	564882.21	2252245.46
н107	564879.99	2252244.55
н108	564877.00	2252250.31
н109	564879.07	2252251.21
н110	564872.50	2252262.92
н111	564882.59	2252268.86
н112	564892.26	2252274.61
н113	564900.96	2252279.88
н114	564913.94	2252287.74
н115	564928.08	2252296.48
н116	564940.29	2252305.87
н117	564952.17	2252315.13
н118	564965.30	2252326.52
н119	564968.42	2252329.13
н120	564975.13	2252334.21
н121	564975.11	2252334.67
н122	564990.84	2252348.04
н123	564988.49	2252351.68
н124	564980.23	2252366.13
н125	564976.11	2252373.21
н126	564974.76	2252375.59
н127	564966.97	2252389.61
н128	564974.29	2252393.61
н129	564978.51	2252396.08
н130	564989.03	2252401.91
н131	565005.71	2252411.11
н132	565004.35	2252413.56
н133	565005.09	2252413.98
н134	565018.84	2252421.74
н135	565020.16	2252419.53
н136	565038.78	2252428.80
н137	565048.01	2252432.98
н138	565060.87	2252438.72
н139	565078.88	2252446.63
н140	565081.18	2252447.56
н141	565085.97	2252449.64
н142	565106.06	2252449.98
н143	565116.57	2252432.22
н144	565125.47	2252417.03
н145	565130.41	2252401.06
н146	565134.38	2252388.55
н147	565137.51	2252378.44
н148	565137.92	2252368.83
н149	565136.51	2252365.02
н150	565128.08	2252359.70
н151	565129.81	2252356.85
н152	565119.91	2252349.83
н153	565114.38	2252345.91
н154	565097.93	2252334.30
н155	565095.53	2252332.53
н156	565089.34	2252327.91

н157	565080.01	2252321.43
н158	565077.16	2252319.38
н159	565070.48	2252314.50
н160	565059.97	2252307.27
н161	565050.22	2252300.48
н162	565043.54	2252295.91
н163	565039.37	2252298.25
н164	565013.97	2252282.91
н165	565017.63	2252277.44
н166	565008.02	2252271.93
н167	564990.93	2252262.49
н168	564986.82	2252267.98
н169	564960.10	2252253.79
н170	564947.68	2252246.49
н171	564933.10	2252238.00
н172	564925.89	2252233.16
н173	564915.49	2252226.48
н174	564899.92	2252216.67
н175	564907.81	2252196.55
н176	564883.97	2252182.71
н176	564883.97	2252182.71
н177	564854.91	2252164.42
н178	564847.15	2252159.64
н179	564844.97	2252158.44
н180	564834.11	2252151.63
н181	564831.14	2252149.53
н182	564818.24	2252141.51
н183	564816.59	2252143.56
н184	564787.28	2252124.76
н185	564785.32	2252123.98
н186	564776.15	2252118.04
н187	564774.31	2252116.87
-	-	-
н188	564962.79	2252385.11
н189	564970.43	2252370.88
н190	564978.44	2252356.19
н191	564976.49	2252354.80
н192	564977.14	2252353.95
н193	564973.16	2252350.89
н194	564972.43	2252351.84
н195	564963.85	2252345.81
н196	564956.32	2252340.40
н197	564956.71	2252335.13
н198	564957.64	2252329.73
н199	564950.48	2252324.68
н200	564936.07	2252315.33
н201	564918.27	2252303.92
н202	564907.71	2252297.10
н203	564895.97	2252315.58
н204	564890.09	2252324.42
н205	564882.34	2252335.88
н206	564898.89	2252345.69
н207	564913.43	2252354.51
н208	564920.47	2252358.86
н209	564929.23	2252364.26
н210	564936.98	2252369.13



Проект межевания территории населенного пункта - поселок Тракторный, Добрянский городской округ, Пермский край, в границах кадастрового квартала 59:18:1400101

н211	564945.78	2252374.83
н212	564952.60	2252379.00
н213	564954.94	2252380.42
н188	564962.79	2252385.11
-	-	-
н214	565026.69	2252575.78
н215	565029.23	2252570.93
н216	565033.40	2252563.74
н217	565039.12	2252553.29
н218	565041.26	2252549.67
н219	565043.24	2252546.04
н220	565045.15	2252542.68
н221	565054.94	2252525.30
н222	565043.55	2252517.44
н223	565063.27	2252507.38
н224	565087.28	2252479.94
н225	565070.64	2252470.69
н226	565053.03	2252460.81
н227	565053.31	2252460.09
н228	565040.47	2252453.20
н229	565041.37	2252451.44
н230	565036.85	2252449.15
н231	565032.81	2252446.88
н232	565022.42	2252441.31
н233	564985.93	2252423.31
н234	564968.80	2252414.63
н235	564967.52	2252418.96
н236	564962.24	2252418.06
н237	564963.98	2252407.78
н238	564950.21	2252399.32
н239	564946.41	2252397.01
н240	564921.62	2252382.60
н241	564916.60	2252379.46
н242	564911.82	2252376.49
н243	564905.01	2252372.03
н244	564889.95	2252362.54
н245	564884.62	2252361.01
н246	564874.07	2252354.41
н247	564859.56	2252345.38
н248	564840.32	2252333.48
н249	564840.08	2252333.15
н250	564838.15	2252331.70
н251	564835.87	2252330.88
н252	564823.85	2252324.36
н253	564809.22	2252316.37
н254	564801.13	2252316.01
н255	564791.50	2252325.46
н256	564784.84	2252335.69
н257	564778.59	2252345.93
н258	564773.36	2252353.83
н259	564767.09	2252361.74
н260	564761.14	2252369.36
н261	564759.09	2252371.88
н262	564756.93	2252374.64
н263	564753.97	2252379.46
н264	564751.11	2252404.50

н265	564754.77	2252409.62
н266	564757.37	2252411.41
н267	564761.56	2252413.89
н268	564770.58	2252419.07
н269	564772.77	2252420.47
н270	564776.64	2252422.79
н271	564790.19	2252430.68
н272	564804.31	2252439.22
н273	564825.89	2252453.35
н274	564851.62	2252470.59
н275	564860.46	2252476.60
н276	564868.88	2252481.90
н277	564869.12	2252488.93
н278	564859.85	2252501.19
н279	564863.95	2252506.04
н280	564885.78	2252519.82
н281	564895.41	2252507.49
н282	564903.56	2252500.52
н283	564930.10	2252517.37
н284	564931.55	2252529.41
н285	564949.40	2252539.40
н286	564964.55	2252547.48
н287	564987.58	2252559.74
н288	565000.95	2252567.14
н289	565008.07	2252571.02
н290	565016.21	2252575.33
н214	565026.69	2252575.78
-	-	-
н291	564697.21	2252324.99
н292	564711.34	2252331.36
н293	564715.04	2252335.34
н294	564717.07	2252339.59
н295	564718.14	2252352.81
н296	564718.31	2252367.52
н297	564719.03	2252369.19
н298	564723.36	2252376.09
-	-	-
н299	564761.34	2252462.69
н300	564761.57	2252462.19
н301	564763.11	2252456.70
н302	564768.59	2252441.48
н303	564779.72	2252446.84
н304	564784.71	2252449.79
н305	564787.46	2252451.69
н306	564792.91	2252454.94
н307	564796.98	2252457.36
н308	564801.25	2252459.89
н309	564805.06	2252462.54
н310	564812.70	2252466.80
н311	564823.85	2252473.21
н312	564826.58	2252474.78
н313	564828.69	2252475.92
н314	564842.68	2252488.14
н315	564862.84	2252512.23
н316	564872.40	2252518.06
н317	564882.01	2252524.13



Проект межевания территории населенного пункта - поселок Тракторный, Добрянский городской округ, Пермский край, в границах кадастрового квартала 59:18:1400101

н318	564884.74	2252528.58
н319	564891.66	2252532.42
н320	564895.40	2252534.51
н321	564910.00	2252542.84
н322	564922.18	2252549.66
н323	564926.14	2252549.82
н324	564942.84	2252555.94
н325	564953.71	2252560.03
н326	564979.94	2252570.23
н327	564977.30	2252579.13
н328	564973.88	2252590.40
н329	564934.93	2252594.03
н330	564923.02	2252596.22
н331	564919.21	2252596.27
н332	564916.93	2252597.17
н333	564916.11	2252597.50
н334	564905.43	2252598.10
н335	564889.52	2252597.00
н336	564875.82	2252594.52
н337	564862.91	2252591.98
н338	564859.46	2252591.12
н339	564856.55	2252588.15

н340	564851.29	2252586.98
-	-	-
н341	564959.42	2252623.26
н342	564960.72	2252614.32
н343	564961.05	2252612.43
н344	564961.71	2252607.15
н345	564960.67	2252606.63
н346	564955.80	2252605.54
н347	564947.32	2252605.22
н348	564944.18	2252605.69
н349	564931.80	2252605.55
н350	564919.44	2252605.39
н351	564907.16	2252605.23
н352	564898.46	2252605.43
н353	564894.09	2252605.10
н354	564890.12	2252604.66
н355	564882.26	2252604.03
н356	564874.68	2252603.42
н357	564863.25	2252602.30
н358	564851.67	2252601.39
н359	564843.97	2252603.27
н360	564840.81	2252605.84





ООО "АртПроект", г. Кунгур

**ПРОЕКТ МЕЖЕВАНИЯ ТЕРРИТОРИИ НАСЕЛЕННОГО ПУНКТА -  
ПОСЕЛОК ТРАКТОВЫЙ, ДОБРЯНСКИЙ  
ГОРОДСКОЙ ОКРУГ, ПЕРМСКИЙ КРАЙ, В ГРАНИЦАХ  
КАДАСТРОВОГО КВАРТАЛА 59:18:1400101**

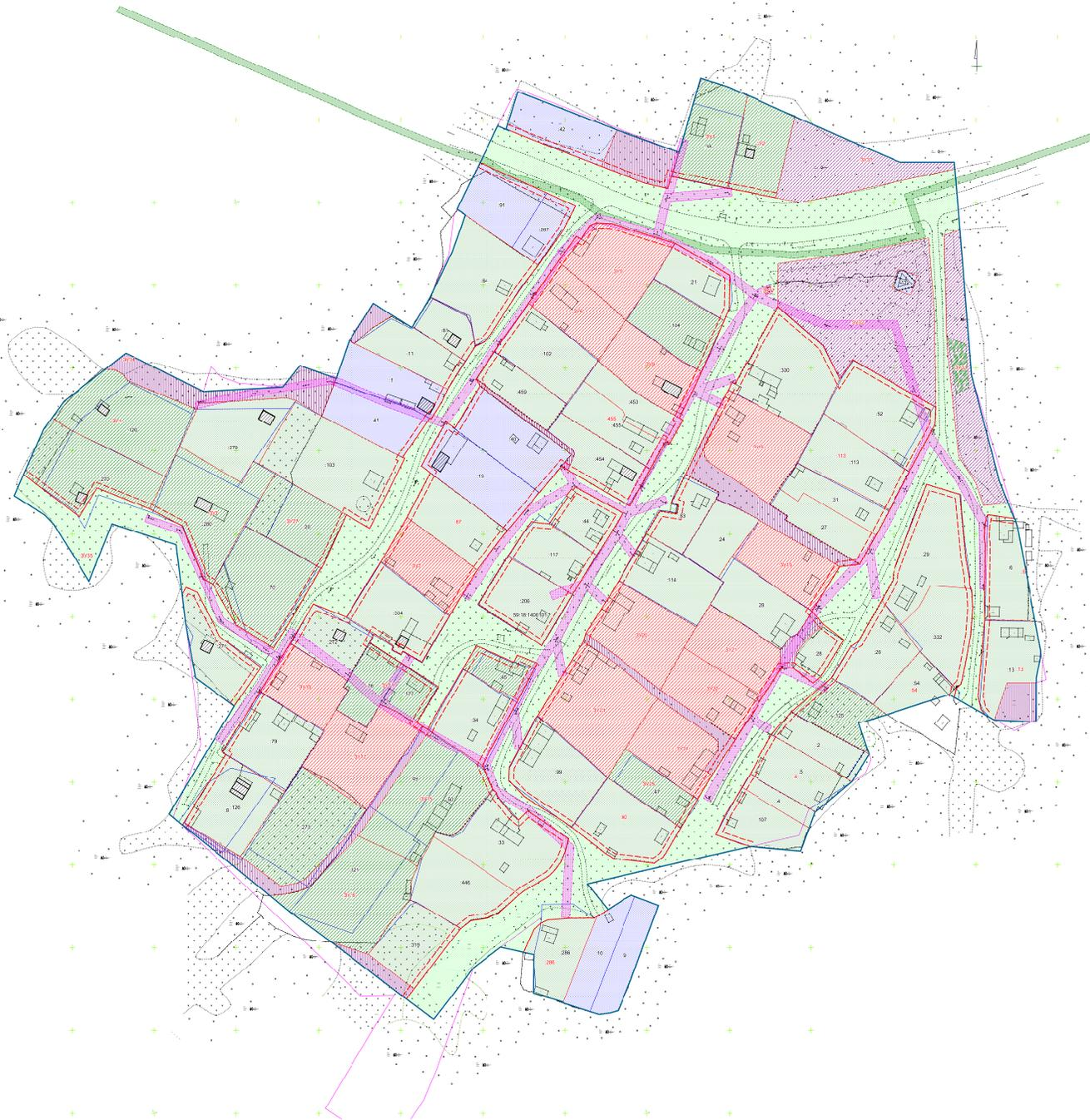
Основная часть проекта межевания территории  
Раздел 2  
Графические материалы

Директор ООО «АртПрект»



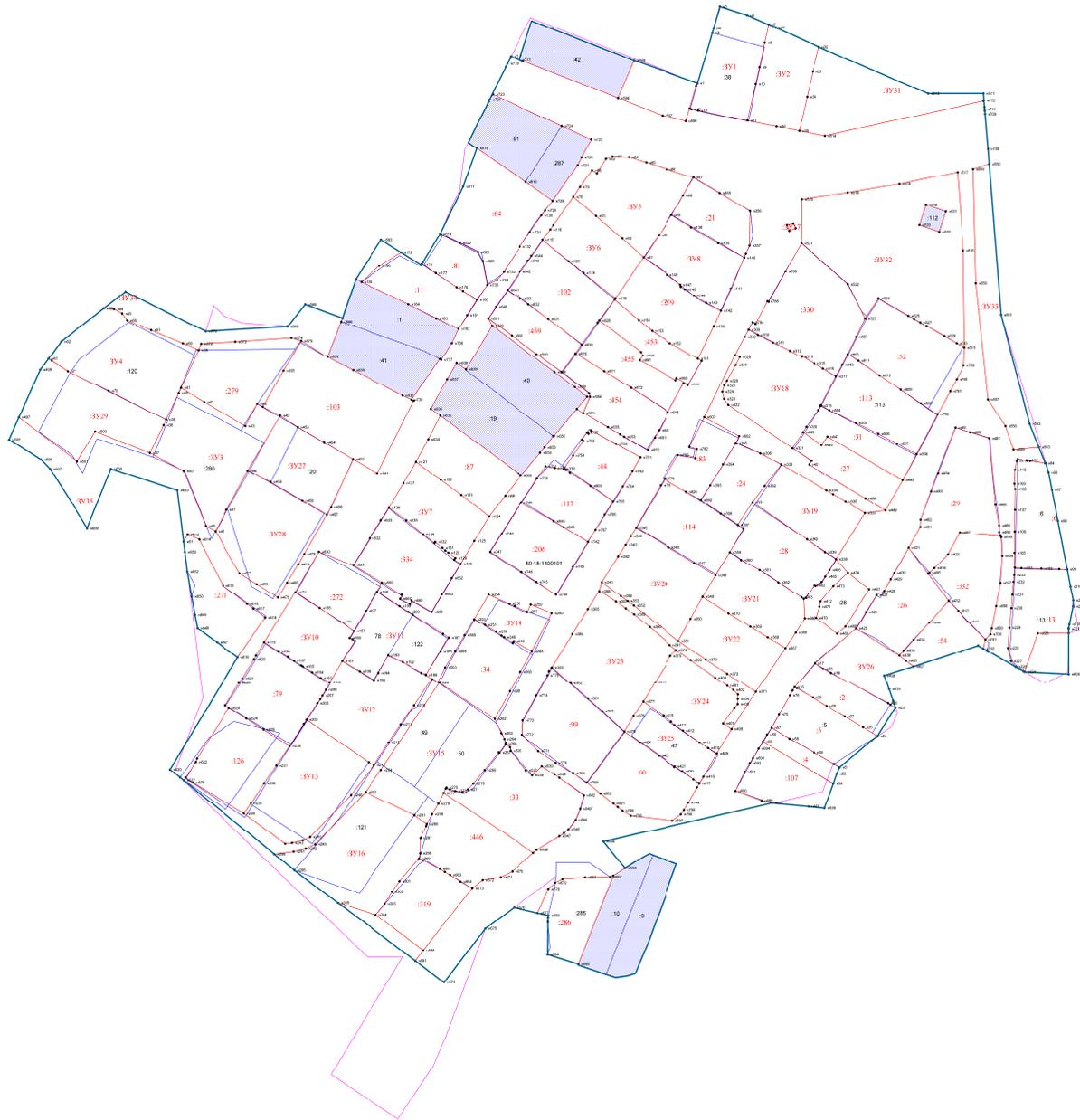
Александров А.Н.

Кунгур, 2023



- Условные обозначения:**
- Границы**
- граница проектирования
  - устанавливаемые красные линии
  - линии регулирования застройки
  - граница кадастрового квартала
  - граница земельного участка, образуемого за счет не разграниченных земель
  - граница земельного участка, образуемого путем перераспределения
  - граница земельного участка общего пользования в зоне застройки индивидуальными жилыми домами (ИЖО) образуемого за счет не разграниченных земель
  - граница земельного участка общего пользования в зоне населенных территорий общего пользования (ИП) образуемого за счет не разграниченных земель
  - граница уточненного земельного участка
  - граница земельного участка общего пользования (за границей красных линий под дорогами), образуемого путем перераспределения
  - граница земельного участка без изменений
  - границы земельных участков, сведения о которых занесены в ЕГРН
- Земельные участки**
- 371 — обозначение условного номера образуемого земельного участка
  - 113 — кадастровый номер земельного участка
  - 123 — обозначение номера уточненного земельного участка
  - 59.18.140001 — обозначение номера кадастрового квартала
- Объекты капитального строительства**
- существующие здания, строения, сооружения (схема)
  - существующие здания, строения, сооружения, сведения о которых занесены в ЕГРН (КТП)
- Современная и планируемая инженерная инфраструктура**
- Электроэнергетическое хозяйство**
- линии электропередачи (схема)
  - уличное освещение (схема)
- Границы зон с особыми условиями использования территории**
- охраняемая зона линии электропередачи (КТП)
- Слэки**
- охраняемая зона ВОЛС (КТП)

ИЗДАНИЕ		30.03.2023	
Утверждено проектом и программой инженерных работ			
Исполнитель	Проверено	Сдано	Листы
Исполнитель	Проверено	1	1
Исполнитель: <b>ООО "АртПрост"</b>		Область: <b>Калужская</b>	
Исполнитель: <b>ООО "АртПрост"</b>		Область: <b>Калужская</b>	
Исполнитель: <b>ООО "АртПрост"</b>		Область: <b>Калужская</b>	



- Условные обозначения:
- Границы:**
- граница проектирования
  - граница образуемого/уточняемого земельного участка
  - граница земельного участка, сведения о котором занесены в ЕГРН
  - граница кадастрового квартала
  - граница земельного участка останется без изменений
- Земельные участки**
- 36 — кадастровый номер земельного участка
  - 3/1 — условный номер образуемого земельного участка
  - 103 — номер уточняемого земельного участка
  - 9:18:140101 — номер кадастрового квартала
  - 14 — номер точки образуемого/уточняемого земельного участка

№ 03/18-001		Удостоверение подлинности копии документа	
№ 03/18-001		Удостоверение подлинности копии документа	
№ документа	№ документа	№ документа	№ документа
1	2	3	4
Исполнитель: [Подпись]		Исполнитель: [Подпись]	
М.П. [Подпись]		М.П. [Подпись]	
Исполнитель: [Подпись]		Исполнитель: [Подпись]	
Исполнитель: [Подпись]		Исполнитель: [Подпись]	



**ПРОЕКТ МЕЖЕВАНИЯ ТЕРРИТОРИИ НАСЕЛЕННОГО ПУНКТА -  
ПОСЕЛОК ТРАКТОВЫЙ, ДОБРЯНСКИЙ  
ГОРОДСКОЙ ОКРУГ, ПЕРМСКИЙ КРАЙ, В ГРАНИЦАХ  
КАДАСТРОВОГО КВАРТАЛА 59:18:1400101**

Материалы по обоснованию проекта межевания территории

**Раздел 3**  
Графические материалы

Директор ООО «АртПрект»



Александров А.Н.

Кунгур, 2023



Схема расположения проектируемой территории на публичной кадастровой карте



Условные обозначения:  
 — граница проектирования  
 — границы земельных участков

Условные обозначения:  
 Границы  
 — граница проектирования  
 — граница кадастрового квартала  
 Земельные участки  
 — граница земельного участка, сведения о котором занесены в ЕГРН  
 — кадастровый номер земельного участка  
 59:18:140001 — обозначение номера кадастрового квартала  
 Объекты капитального строительства  
 — существующие здания, строения, сооружения (схема)  
 — существующие здания, строения, сооружения, сведения о которых занесены в ЕГРН (КТП)  
 Сооружения и коммуникации инженерной инфраструктуры  
 Электроэнергетическое хозяйство  
 — линия электропередачи (схема)  
 — уличное освещение (схема)  
 Границы зон с особыми условиями использования территории  
 Электроэнергетическая зона  
 — охраняемая зона линии электропередачи (КТП)  
 Служба  
 — охраняемая зона ВОЛС (КТП)

№ 020 (04/01/01)		Утверждены проектом планировки территории и проектом межевания территории		Общественное учреждение	
№ п/п	Исполнитель	№ документа	Дата	Содержание	Подпись
1	ООО "АртПрост" г. Казань	000/АртПрост/г. Казань	11.12.2023	План фактического землепользования М 1:1000	